

ချင်းပြည်နယ်

ဖလမ်းခရိုင်

မြို့နယ်အထွေထွေအုပ်ချုပ်ရေးဦးစီးဌာန

တွန်းခံမြို့နယ်

ဒေသဆိုင်ရာအချက်အလက်များ

မာတိကာ

စဉ်	အကြောင်းအရာ	မှတ်ချက်
	အပိုင်း(၁)	
	မြေပုံ	
	အခန်း(၁) နိဒါန်းနှင့်ဒေသသမိုင်း	
၁	နိဒါန်း	
၂	ဒေသသမိုင်းအကျဉ်း	
	အခန်း(၂) ပထဝီဝင်အနေအထား	
၃	တည်နေရာနှင့်အကျယ်အဝန်း	
၄	နယ်နိမိတ်	
၅	မြေမျက်နှာသွင်ပြင်	
၆	ရေဆင်း	
၇	ပင်လယ်ရေမျက်နှာပြင်အထက်အမြင့်	
	အခန်း(၃) ရာသီဥတုနှင့်သဘာဝပတ်ဝန်းကျင်	
၈	ရာသီဥတု	
၉	သဘာဝပေါက်ပင်	
၁၀	တောရိုင်းတိရိစ္ဆာန်များ	
၁၁	သဘာဝပတ်ဝန်းကျင်လက်ရှိအခြေအနေ	
၁၂	သဘာဝပတ်ဝန်းကျင်ထိန်းသိမ်းရေးလုပ်ငန်း	
၁၃	သဘာဝဘေးအန္တရာယ်ကျရောက်မှု	
	အခန်း(၄) လူဦးရေဆိုင်ရာအချက်အလက်များ	
၁၄	နေထိုင်သည့်တိုင်းရင်းသားလူမျိုးစုများ	

၁၅	အိမ်ခြေ၊ အိမ်ထောင်စုနှင့်လူဦးရေ (က) အိမ်ခြေ၊ အိမ်ထောင်စု (ခ) လူဦးရေ	
၁၆	လူဦးရေတိုးနှုန်းနှင့် ကျား/မအချိုး (က) လူဦးရေတိုးနှုန်းနှင့်ကျား/မအချိုး (ခ) မွေးဖွား၊ သေဆုံး၊ ပြောင်းဝင်၊ ပြောင်းထွက်လူဦးရေ	
၁၇	ကိုးကွယ်သည့်ဘာသာ	
၁၈	နိုင်ငံခြားသားများနေထိုင်မှု	
	<b>အခန်း(၅)</b> <b>အုပ်ချုပ်ရေးဆိုင်ရာအချက်အလက်များ</b>	
၁၉	အုပ်ချုပ်ရေးနယ်မြေဖွဲ့စည်းမှု	
၂၀	ရွေးကောက်ပွဲဆိုင်ရာကိစ္စရပ်များ (က) မြို့ရွေးကောက်ပွဲကော်မရှင်အဖွဲ့ဝင်များ (ခ) ဆန္ဒမဲပေးပိုင်ခွင့်ရှိသူဦးရေ (ဂ) နိုင်ငံရေးပါတီများ	
	<b>အခန်း(၆)</b> <b>စီးပွားရေးဆိုင်ရာအချက်အလက်များ</b>	
၂၁	စီးပွားရေးဆိုင်ရာခြုံငုံသုံးသပ်ချက်	
၂၂	မြေအသုံးချမှု	
၂၃	ဆည်မြောင်း၊ တာတမံနှင့် ဆည်ရေသောက်ရေယာ (က) ကိုယ့်အားကိုယ်ကိုးဆည်များ (ခ) မြစ်ရေတင်စီမံကိန်းများ (ဂ) တာတမံများ/ ရေထိန်းတံခါးများ	
၂၄	စိုက်ပျိုးရေးလုပ်ငန်း (က) အဓိကသီးနှံ(၁၀) မျိုးစိုက်ပျိုးထုတ်လုပ်မှု (ခ) နှစ်ရှည်သီးနှံပင်စိုက်ပျိုးမှုအခြေအနေ (ဂ)	

	<p>အခြားဈေးကွက်ဝင်သီးနှံများစိုက်ပျိုးထုတ်လုပ်မှု</p> <p>(ဃ) လယ်ယာသုံးစက်ကိရိယာသုံးစွဲမှုအခြေအနေ</p> <p>(င) ဒေသတွင်းဆန်ဖူလုံမှုရာခိုင်နှုန်း</p> <p>(စ) ဒေသတွင်း ဆီဖူလုံမှုရာခိုင်နှုန်း</p>	
၂၅	<p><b>မွေးမြူရေးလုပ်ငန်း</b></p> <p>(က) မွေးမြူရေးဇုန်များ</p> <p>(ခ) မြို့မွေးမြူရေး(ကောင်ရေ)</p> <p>(ဂ) မြို့အသားထုတ်လုပ်မှု(ပိဿာ)</p> <p>(ဃ) မြို့ကြက်/ဘဲ/ငှက်ဥထုတ်လုပ်မှု(လုံး)</p> <p>(င) နို့ထွက်ပစ္စည်းထုတ်လုပ်မှု</p> <p>(စ) မြို့ငါး၊ ပုစွန်မွေးမြူမှုအခြေအနေ</p> <p>(ဆ) ရေချိုရေငန်ငါးဖမ်းလုပ်ငန်းမှအသားတင်ထုတ်လုပ်မှု</p>	
၂၆	စက်မှုလက်မှုလုပ်ငန်း	
၂၇	သစ်တောလုပ်ငန်းဆောင်ရွက်မှုအခြေအနေ	
၂၈	တွင်းထွက်ပစ္စည်းထုတ်လုပ်မှု	
၂၉	<p><b>စွမ်းအင်နှင့်လျှပ်စစ်ကဏ္ဍ</b></p> <p>(က) ဓာတ်ဆီ/ဒီဇယ်အရောင်းဆိုင်များ</p> <p>(ခ) သဘာဝဓါတ်ငွေ့အရောင်းဆိုင်များ</p>	
၃၀	<p><b>ပို့ဆောင်ရေးနှင့်လမ်းပန်းဆက်သွယ်ရေးလုပ်ငန်း</b></p> <p>(က) လေကြောင်းလမ်း</p> <p>(ခ) ရေကြောင်းလမ်း</p> <p>(ဂ) ရထားလမ်းနှင့်ဘူတာရုံများ</p> <p>(ဃ) ကားဂိတ်များ</p>	
၃၁	<p><b>လမ်းဦးစီးဌာနမှ ဆောင်ရွက်သည့်လုပ်ငန်းများ</b></p> <p>(က) ကားလမ်းများ</p> <p>(ခ) မြို့ချင်းဆက်လမ်းများ</p> <p>(ဂ) တံတားများ</p>	

	(ဃ) လုပ်ငန်းသုံးစက်ကိရိယာများ (င) လမ်း၊ တံတားအသုံးပြုခကောက်ခံသည့်လုပ်ငန်း	
၃၂	ဟိုတယ်နှင့်ခရီးသွားလုပ်ငန်း (က) ဟိုတယ် (ခ) မိုတယ်၊ အင်း၊ တည်းခိုခန်း (ဂ) ကမ်းခြေ/ အပန်းဖြေနေရာ	
၃၃	သမဝါယမအသင်းများ	
၃၄	စီးပွားရေးဆိုင်ရာ အခြေခံအဆောက်အအုံများ (က) ကုမ္ပဏီ၊ ကုန်စည်ဒိုင်၊ ပွဲရုံ၊ ဈေးနှင့်ကုန်တိုက်များ (ခ) ဘဏ်များ (ဂ) စတိုးဆိုင်နှင့်အရောင်းဆိုင်များ	
၃၅	စည်ပင်သာယာရေးလုပ်ငန်းများ (က) ဈေးလုပ်ငန်း (ခ) သောက်သုံးရေရရှိရေးလုပ်ငန်း (ဂ) သန့်ရှင်းရေးလုပ်ငန်းများ (ဃ) လမ်း၊ တံတားလုပ်ငန်းများ	
၃၆	ပုံနှိပ်လုပ်ငန်းနှင့် မီဒီယာလုပ်ငန်းများ (က) ပုံနှိပ်လုပ်ငန်းနှင့်တေးသံသွင်း၊ ဗွီဒီယို (ခ) မီဒီယာလုပ်ငန်းများ	
၃၇	ပြည်တွင်းအသားတင်ထုတ်လုပ်မှုနှင့် ဝန်ဆောင်မှုတန်ဖိုး	
၃၈	တစ်ဦးချင်းဝင်ငွေ	
၃၉	အသက်မွေးဝမ်းကြောင်းလုပ်ငန်းအလိုက်အလုပ်လုပ် နိုင်သူဦးရေ	
၄၀	အလုပ်လုပ်နိုင်သူဦးရေနှင့်အလုပ်လက်မဲ့ဦးရေ	
	အခန်း(၇) လူမှုရေးဆိုင်ရာအချက်အလက်များ	

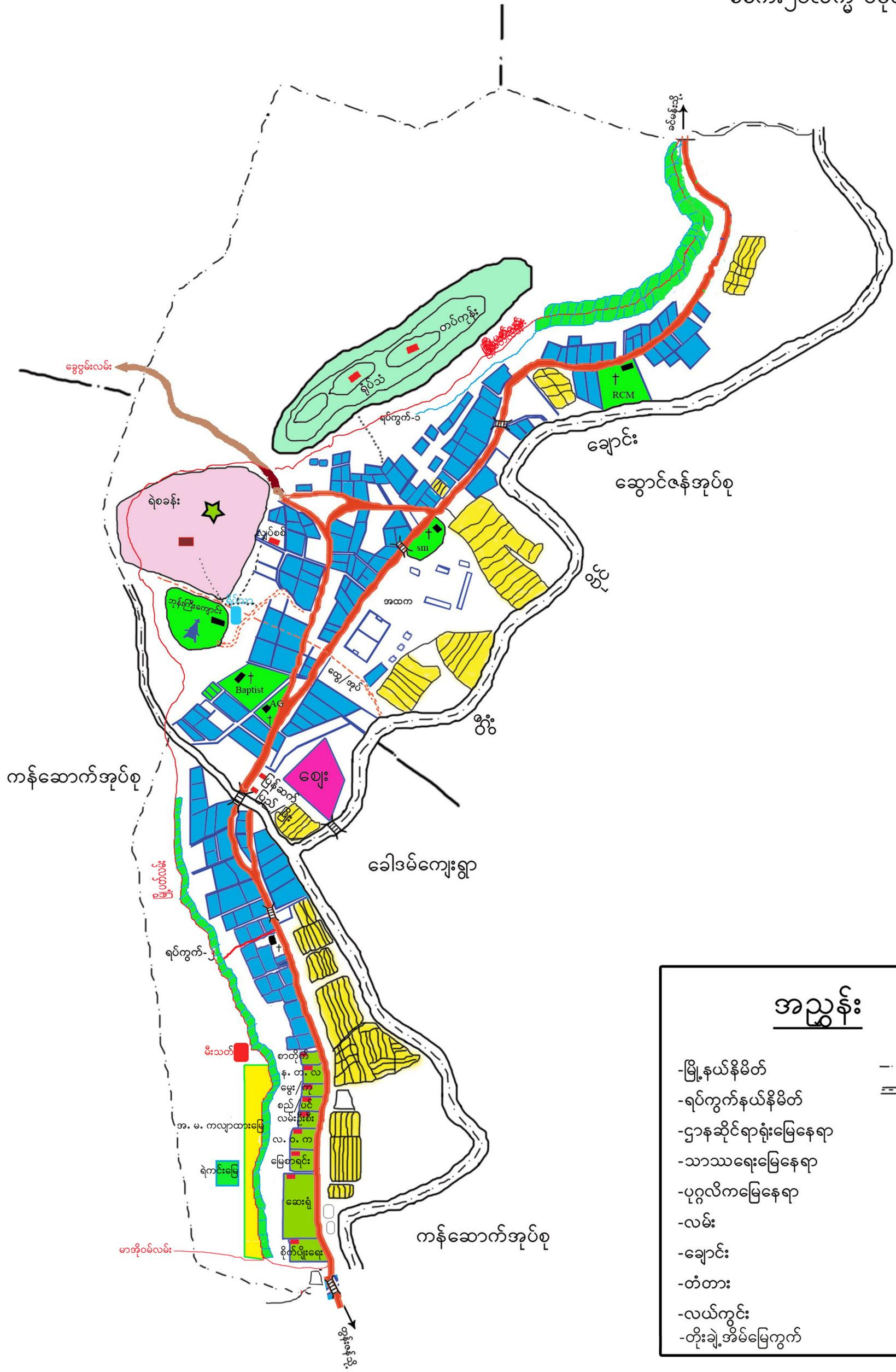
၄၁	<p>ပညာရေးကဏ္ဍ</p> <p>(က) အဆင့်မြင့်ပညာ</p> <p>(ခ) အခြေခံပညာ</p> <p>(ဂ) မူလတန်းကြိုကျောင်း</p> <p>(ဃ) ဘုန်းတော်ကြီးသင်ပညာရေးကျောင်း</p> <p>(င) ကျောင်းနေအရွယ်ကလေးများ ကျောင်းအပ်နှံမှု</p> <p>(စ) တက္ကသိုလ်ဝင်တန်းအောင်မြင်မှု</p> <p>(ဆ) စာတတ်မြောက်မှု ရာခိုင်နှုန်းအခြေအနေ</p> <p>(ဇ) သင်ကြားမှု သင်ယူမှု အထောက်အကူပြု စာသင်ခန်း များ ဖွင့်လှစ်နိုင်မှု</p> <p>(ဈ) စာကြည့်တိုက်များဖွင့်လှစ်နိုင်မှု</p>	
၄၂	<p>ကျန်းမာရေးကဏ္ဍ</p> <p>(က) ဆေးရုံများ</p> <p>(ခ) ဆေးပေးခန်းများ</p> <p>(ဂ) ကျန်းမာရေးစောင့်ရှောက်မှု</p> <p>(ဃ) ဒေသတွင်းအများဆုံးဖြစ်တတ်သောရောဂါများ</p> <p>(င) HIV/AIDS -ရောဂါဖြစ်ပွား/သေဆုံးဦးရေ</p> <p>(စ) ကျန်းမာရေးဆိုင်ရာအညွှန်းကိန်းများ</p>	
၄၃	<p>လူမှုရေးအသင်းအဖွဲ့များ</p> <p>(က) INGO</p> <p>(ခ) NGO (ဦးရေ)</p> <p>(ဂ) အသင်းအဖွဲ့များ</p>	
၄၄	<p>အားကစားနှင့်ပျော်ဖြေရေးလုပ်ငန်းများ</p>	
	<p>အခန်း(၈)</p> <p>ဘာသာရေးဆိုင်ရာအချက်အလက်များ</p>	

၄၅	<p>ဗုဒ္ဓဘာသာဆိုင်ရာအဆောက်အဦများနှင့်သာသနာဝင်ပုဂ္ဂိုလ်များ</p> <p>(က) သာသနိကအဆောက်အဦများ</p> <p>(ခ) ရဟန်းသံဃာနှင့်သီလရှင်များ</p> <p>(ဂ) ထင်ရှားသည့်ဘုရား၊ စေတီ၊ ပုထိုးများ</p> <p>(ဃ) ထင်ရှားသည့်ဘုန်းတော်ကြီးကျောင်းများ</p>	
၄၆	အခြားဘာသာရေးအဆောက်အဦများ	
၄၇	သမိုင်းဝင်ထင်ရှားသောအဆောက်အဦနှင့်နေရာများ	
	<p style="text-align: center;">အခန်း(၉)</p> <p style="text-align: center;">ဒေသဖွံ့ဖြိုးရေးဆိုင်ရာအချက်အလက်များ</p>	
၄၈	<p>ဒေသဖွံ့ဖြိုးရေးလုပ်ငန်းများဆောင်ရွက်နိုင်မှုအခြေအေ</p> <p>ေ</p> <p>(က) ကျေးလက်ဒေသဖွံ့ဖြိုးတိုးတက်ရေးဦးစီးဌာနမှ ဆောင်ရွက်သည့်လုပ်ငန်းများ</p> <p>(ခ) အစိုးရပြည်သူ့ဆောင်ရွက်သည့်ဖွံ့ဖြိုးရေးလုပ်ငန်းများ</p>	
၄၉	မြို့ပြစီမံကိန်း(Town Plan)နှစ်(၃၀)အတွက် မြေအသုံးချမှုဆိုင်ရာလျာထားမှု	
	<p style="text-align: center;">အခန်း(၁၀)</p> <p style="text-align: center;">အထွေထွေ</p>	
၅၀	အခြားတင်ပြလိုသောအချက်များ	
၅၁	နိဂုံး	

# ကျိခါးမြို့အခြေပြမြေပုံ



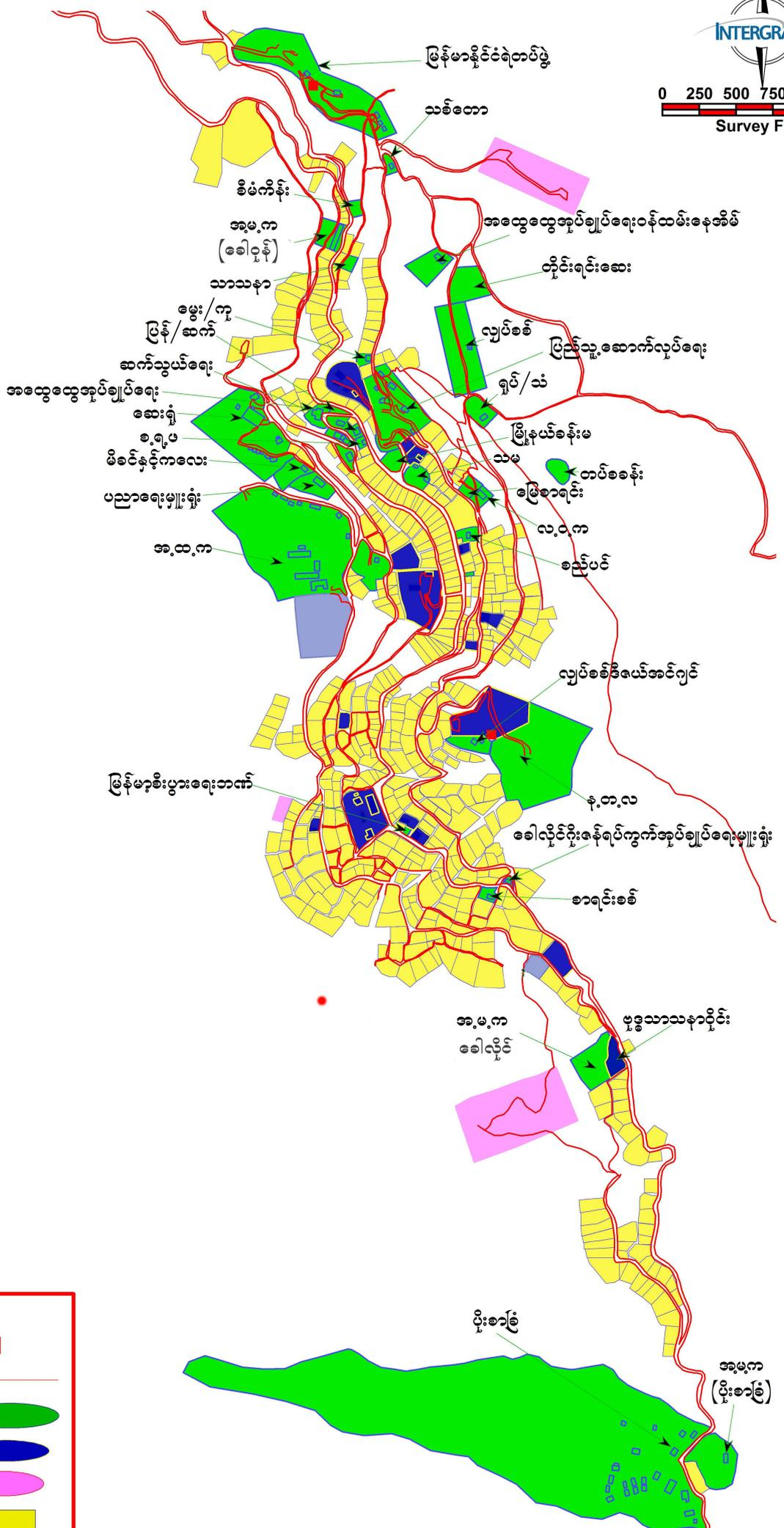

စကေး ၂၀လက်မ=၁မိုင်



## အညွှန်း

- မြို့နယ်နိမိတ်
- ရပ်ကွက်နယ်နိမိတ်
- ဌာနဆိုင်ရာရုံးမြေနေရာ
- သာယာရေးမြေနေရာ
- ပုဂ္ဂလိကမြေနေရာ
- လမ်း
- ချောင်း
- တံတား
- လယ်ကွင်း
- တိုးချဲ့အိမ်မြေကွက်

# တွန်းခံမြို့အကွက်ချမြေပုံ



ရည်ညွှန်းချက်	
ဘူရား	■
လမ်း	—
အစိုးရဌာနများ	●
သာသနာ	●
သုဿာန်	●
လူနေအိမ်များ	■

ဧည့်သည်များအတွက်  
လ/ထည့်စီမံမှု/ခေမေးလေ  
ပြို့နှယ်မြေစာရင်းဦးစီးဌာန  
တွန်းခံမြို့

တွန်းဇံမြို့နယ်၏ ဒေသဆိုင်ရာအချက်အလက်များ

အခန်း(၁)

နိဒါန်းနှင့်ဒေသသမိုင်း

နိဒါန်း

၁။ အထွေထွေအုပ်ချုပ်ရေးဦးစီးဌာနသည် ပြည်ထောင်စုအစိုးရအဖွဲ့ရုံး ဝန်ကြီးဌာနအောက်ရှိ ဌာနတစ်ခုဖြစ်ပြီး တရားဥပဒေစိုးမိုးရေးနှင့် ရပ်ရွာအေးချမ်းသာယာရေး၊ နိုင်ငံတော်အစိုးရ၏မူဝါဒများ အကောင်အထည် ဖော်ရေး၊ ကောင်းမွန်သောအုပ်ချုပ်ရေးစနစ် ဖော်ဆောင်ရေးနှင့် ပြည်သူ့ဗဟိုပြု ဒေသဖွံ့ဖြိုးရေးလုပ်ငန်းများဆောင်ရွက်ရေးဟူသော ရည်မှန်းချက် တာဝန်များကို အောင်မြင်အောင် ဆောင်ရွက်လျက်ရှိပါသည်။ အထွေထွေအုပ်ချုပ်ရေး ဦးစီးဌာနတွင် တာဝန်ထမ်းဆောင်ကြသည့် အဆင့်ဆင့်သော အရာထမ်း၊ အမှုထမ်းများသည် ရုံးချုပ်အဆင့်မှ အောက်ခြေ ရပ်ကွက်/ ကျေးရွာအုပ်စုအဆင့်အထိ အထွေထွေအုပ်ချုပ်ရေးဦးစီးဌာနရုံးအသီးသီးတွင် တာဝန်ထမ်း ဆောင်ကြရပြီး နိုင်ငံတော်အုပ်ချုပ်ရေးယန္တရား ချောမွေ့စွာလည်ပတ်ရေးတွင် ပါဝင်ဆောင်ရွက်ခြင်း၊ ဝန်ကြီးဌာန၏ရည်မှန်းချက်တာဝန်များ၊ အခြားဝန်ကြီးဌာနမှ ပေးအပ်သော တာဝန်များနှင့် ဒေသဆိုင်ရာအစိုးရအဖွဲ့များမှ ပေးအပ်သော လုပ်ငန်း တာဝန်များကို ကျေပွန်စွာထမ်းဆောင်နေကြရသည်ဖြစ်ရာ ဒေသဆိုင်ရာ အချက်အလက်များ ပြုစုထားရှိခြင်းသည် များစွာအရေးပါလာပါသည်။ ဒေသဆိုင်ရာအချက်အလက်များပြုစုခြင်းဖြင့် မိမိတို့၏လုပ်ငန်း ဆောင်ရွက်ရာတွင် အထောက်အကူပြုသကဲ့သို့ အကြီးအကဲများ နယ်မြေသို့ ကွင်းဆင်းရာတွင် နယ်မြေ၏ အချက်အလက်များကို လွယ်ကူစွာသိရှိနိုင်မည် ဖြစ်ပါသည်။ ဤစာအုပ် သည် တွန်းဇံမြို့နယ်၏ ဒေသဆိုင်ရာအချက်အလက်များကို သက်ဆိုင်ရာ ဌာနအသီးသီးမှပေးပို့သော ကိန်းဂဏန်းများနှင့်အညီ ပြုစုတင်ပြထားခြင်းဖြစ်ပါသည်။

ဒေသသမိုင်းအကျဉ်း

၂။ တွန်းဇံမြို့နယ်၏အဓိပ္ပာယ်မှာ “ တွန်း ” ဟူသည်မှာ အတူတကွ သွားလာလှုပ်ရှားနေထိုင်ခြင်း၊ “ ဇံ ” ဟူသည်မှာ အခြေစိုက်နေထိုင် ခဲ့သော အရပ်ဟုအဓိပ္ပာယ်ရသည်။ ၁၈၇၀ခုနှစ်တွင် ကမ်းဟောက်နယ်စား ပူခေါကျင့်လက်ထက်တွင် ခေါဝုန်အရပ်(လက်ရှိခေါမွန်ပိုးစာခြံ)တွင် အိမ်ခြေ(၃၀)ခန့်ရှိသော ရွာသစ်တည်ထောင်၍ နေထိုင်လာခဲ့ရာ တွန်းဇံရွာ ဖြစ်လာပါသည်။ ၁၉၂၀ပြည့်နှစ် ကမ်းဟောက်နယ်စား ပူကျင့်ဟောက်ခုပ် လက်ထက်တွင် တွန်းဇံရွာ ယခင်နေရာမှ ခွောင်ခန့်အရပ်သို့ တစ်ရွာလုံး ပြောင်းရွှေ့စေပြီး ယင်းအရပ်ကို “တွန်းဇံ” ဟုပင်ခေါ်ဝေါ်ခဲ့ပါသည်။ ၁၉၆၅ ခုနှစ်၊ ဒီဇင်ဘာလ (၂၀)ရက်နေ့တွင် တွန်းဇံမြို့ပိုင်ရုံးအဖြစ် သတ်မှတ်ဖွင့်လှစ်ပေးခဲ့ပြီး ပြည်ထဲရေးနှင့် သာသနာရေး ဝန်ကြီးဌာန၏ (၁၅.၇.၁၉၇၂)ရက်နေ့ရက်စွဲပါ အမိန့်ကြော်ငြာစာအရ တွန်းဇံမြို့နယ် အဖြစ် သတ်မှတ်ခဲ့ပါသည်။ ပြည်ထဲရေးဝန်ကြီးဌာန ၏( ၃၁.၃.၂၀၁၅) ရက်စွဲဖြင့် ထုတ်ပြန်သည့် ချင်းပြည်နယ်၊ ခရိုင်၊ မြို့နယ်/မြို့၊ ရပ်ကွက်/ ကျေးရွာအုပ်စုနှင့် ကျေးရွာများစာအုပ်အရ တွန်းဇံမြို့နယ်ကို ရပ်ကွက် (၂)ခု၊ ကျေးရွာအုပ်စု (၃၁)အုပ်စု၊ ကျေးရွာပေါင်း(၉၁)ရွာဖြင့်လည်းကောင်း၊ ကျိခါးမြို့ကို ရပ်ကွက်(၂)ခုဖြင့် အတည်ပြု သတ်မှတ်ခဲ့ကြောင်း တင်ပြအပ်ပါသည်။

### အခန်း(၂)

#### ပထဝီဝင် အနေအထား

##### တည်နေရာအကျယ်အဝန်း

၃။ တွန်းဇံမြို့နယ်သည် မြောက်လတ္တီတွဒ် ၂၃ ဒီဂရီ ၃၀မိနစ်နှင့် ၂၄ ဒီဂရီကြား အရှေ့လောင်ဂျီတွဒ် ၉၃ ဒီဂရီ ၂၀မိနစ် နှင့် ၉၄ ဒီဂရီ ၁၀မိနစ် အကြားတွင် တည်ရှိပါသည်။ တွန်းဇံမြို့နယ်သည် မြန်မာနိုင်ငံ၏ အနောက်ဘက်ပိုင်းတွင်ရှိ၍ ချင်းပြည်နယ်၊ ဖလမ်းခရိုင်တွင် တည်ရှိပါသည်။ တွန်းဇံမြို့နယ်၏ ဧရိယာအကျယ်အဝန်းမှာ အောက်ပါအတိုင်းဖြစ်ပါသည်-

စဉ်	မြို့အမည်	မြို့ဧရိယာ စတုရန်းမိုင်	ကျေးရွာအုပ်စု ဧရိယာစတုရန်းမိုင်	မြို့နယ်ဧရိယာ စတုရန်းမိုင်
၁	တွန်းဇံမြို့	၁.၁၇၉	၁၃၅၈.၃၉၇	၁၃၅၉.၅၇၆
၂	ကျိခါးမြို့	၀.၇၈	မရှိပါ	မရှိပါ
မြို့နယ်ချုပ်		၁.၉၅၉	၁၃၅၈.၃၉၇	၁၃၆၀.၃၅၆

##### နယ်နိမိတ်

၄။ တွန်းဇံမြို့နယ်၏ အရှေ့ဘက်တွင် စစ်ကိုင်းတိုင်းဒေသကြီး၊ ကလေးခရိုင်နှင့်တမူးမြို့နယ်၊ တောင်ဘက်တွင် တီးတိန်မြို့နယ် အနောက်ဘက်တွင် အိန္ဒိယနိုင်ငံ၊ မိဇိုးရမ်ပြည်နယ်နှင့် မြောက်ဘက်တွင် အိန္ဒိယနိုင်ငံ၊ မဏိပူရ်မြို့နယ်တို့နှင့် ထိစပ်လျက်ရှိပါသည်။

##### မြေမျက်နှာသွင်ပြင်

၅။ တွန်းဇံမြို့နယ်သည် အများအားဖြင့် တောင်ကုန်းတောင်တန်းများပြီး အရှေ့ဘက် နတ်မြောင်းကြိုးပိုင်းတွင် မြေပြန့်လွင်ပြင် အနည်းငယ်ရှိပါသည်။

**ရေဆင်း**

၆။ တွန်းခံမြို့နယ်သည် မြစ်ချောင်းများပေါများသည့် ဒေသတစ်ခု ဖြစ်ပြီး မြစ်ချောင်းများသည် မြောက်မှတောင်သို့ စီးဆင်းလျက်ရှိသည်။ ထင်ရှားသောမြစ်မှာ မဏိပူရ်မြစ်ဖြစ်ပြီး တွန်းခံမြို့မှ(၅)မိုင်အကွာတွင် ဖြတ်၍ မြောက်မှတောင်သို့ စီးဆင်းပါသည်။

**ပင်လယ်ရေမျက်နှာပြင်အထက်အမြင့်**

၇။ တွန်းခံမြို့နယ်သည် ပင်လယ်ရေမျက်နှာပြင်အထက် အမြင့် (၄၇၄၀)ပေ အထက်တွင်တည်ရှိပါသည်။

**အခန်း(၃)**

**ရာသီဥတုနှင့်သဘာဝပတ်ဝန်းကျင်**

**ရာသီဥတု**

၈။ တွန်းခံမြို့နယ်တွင် မုတ်သုံရာသီဥတုရှိပြီး ၊ အမြင့်ဆုံး အပူချိန်မှာ (၃၂.၂၂ဒီဂရီစင်တီဂရိတ်)နှင့် အနိမ့်ဆုံးအပူချိန်မှာ (၅.၈၈ဒီဂရီစင်တီ ဂရိတ်) ဖြစ်ပါသည်။ နှစ်အလိုက် ဖြစ်ပေါ်ခဲ့သော မိုးရေချိန်နှင့်အပူချိန်မှာ အောက်ဖော်ပြပါအတိုင်းဖြစ်ပါသည် -

စဉ်	ခုနှစ်	မိုးရေချိန်		အပူချိန်	
		မိုးရွာရက်	စုစုပေါင်း မိုးရေချိန် (လက်မ)	နွေရာသီ ( C )	ဆောင်းရာသီ ( C )
				အမြင့်ဆုံး	အနိမ့်ဆုံး
၁	၂၀၁၄	၇၂	၄၅.၈၄	၂၉	၈
၂	၂၀၁၅	၈၈	၅၅.၆၈	၂၈	၈
၃	၂၀၁၆	၁၀၂	၄၉.၅၂	၂၄.၃၀	၁၄.၅၀
၄	၂၀၁၇	၇၇	၄၀.၀၄	၃၃.၉	၇.၀
၅	၂၀၁၈	၈၇	၂၇.၈၇	၃၂.၀	၄.၂
၆	၂၀၁၉	၇၃	၂၇.၀၈	၃၃.၈	၄.၄

**သဘာဝပေါက်ပင်များ**

၉။ တွန်းဇံမြို့နယ်အတွင်း ပေါက်ရောက်သည့်သဘာဝ ပေါက်ပင်များမှာ ကျွန်း၊ ပျဉ်းကတိုး၊ အင်၊ ကညင်၊ သစ်ယာ၊ အင်ကြင်း၊ စကက်၊ လွန်ဘို၊ ဆင်ပြွန်း၊ သစ်စေး၊ တောသရက်၊ ကပေ၊ စကားဝါ၊ မအူ၊ တောင်သမာ၊ ခပေါင်း၊ ဘုံမဲဇော၊ သစ်အယ်၊ ဝက်သစ်ချ၊ ထင်းရှူး၊ တောင်ဇလပ်၊ ချယ်ရီပင်၊ စွယ်တော်၊ ကသစ်၊ လောက်ယား၊ မိုင်းတော၊ ရေမနီ၊ သစ်မန်ကျည်း၊ ဖန်းခါး၊ ဇီးဖြူ စသည့် သစ်ပင်များပေါက်ပါသည်။

**တောရိုင်းတိရစ္ဆာန်များ**

၁၀။ တွန်းဇံမြို့နယ်တွင် တွေ့ရှိရသော တောရိုင်းတိရစ္ဆာန်များမှာ ဆတ်၊ တောင်ဆိတ်၊ တောဆိတ်၊ ဂျီ၊ တောဝက်၊ ကျား၊ ကျားသစ်၊ ဝက်ဝံ၊ တောခွေး၊ တောကြောင်နှင့် မျောက်အမျိုးမျိုး စသည်တို့ ဖြစ်ပါသည်။

**သဘာဝပတ်ဝန်းကျင်လက်ရှိအခြေအနေ**

၁၁။ တွန်းဇံမြို့နယ်၏ လက်ရှိသဘာဝပတ်ဝန်းကျင် အခြေ အနေမှာ သစ်တောဖုံးလွှမ်းမှု(၃၇.၃၂%)ရှိပါသည်။ ၎င်းအနက်မှ ကြိုးဝိုင်း သစ်တောဖုံးလွှမ်းမှုမှာ (၀.၄၂%)ဖြစ်ပြီး ကြိုးပြင် ကာကွယ်တော ဖုံးလွှမ်းမှုမှာ (၃၆.၉%)ရှိပါသည်။

**သဘာဝပတ်ဝန်းကျင်ထိန်းသိမ်းရေးလုပ်ငန်းများ**

၁၂။ တွန်းဇံမြို့နယ်သည် သဘာဝပတ်ဝန်းကျင်ထိန်းသိမ်းရေး လုပ်ငန်းများအတွက် ကြိုးဝိုင်းတော(၁၆၈၄)ဧက၊ ကြိုးပြင်တော (၂၃၇၇၄)ဧက ထိန်းသိမ်းလျက်ရှိပါသည်။ သစ်တောစိုက်ခင်း တည်ထောင်နိုင်မှု မရှိသေးပါကြောင်း တင်ပြအပ်ပါသည်။

**သဘာဝဘေးအန္တရာယ်ကျရောက်မှု**

၁၃။ တွန်းခံမြို့နယ်သည် တောင်ကုန်းတောင်တန်းဒေသအတွင်းတွင် တည်ရှိသဖြင့် ရေဘေး၊ မီးဘေး၊ လေဘေးအန္တရာယ် ကျရောက်လေ့ရှိပါသည်။ မြို့နယ်အတွင်း သဘာဝဘေးအန္တရာယ်ကျရောက်မှုမှာ ၂၀၁၉ခုနှစ်၊ စက်တင်ဘာလကုန်ထိ မီးဘေး၊ မိုးသီးကြော့၊ လေဘေးတို့နှင့် ရင်ဆိုင်ကြုံတွေ့ခဲ့ရပြီး ပျက်စီးဆုံးရှုံးမှုမှာ အောက်ပါအတိုင်း ဖြစ်ပါသည်-

စဉ်	အမျိုးအစား	ဖြစ်ပွားကြိမ်	သေ/ပျောက်ဦးရေ	အဆောက်အဦးပျက်စီးမှု	ဆုံးရှုံးမှုတန်ဖိုး (ကျပ်သိန်း)
၁	မုန်တိုင်းဘေး	၁၁	မရှိပါ	၅၄	၁၁၈.၆၀၂
၂	ဆူနာမီဘေး	မရှိပါ	မရှိပါ	မရှိပါ	မရှိပါ
၃	cလျင်ဘေး	မရှိပါ	မရှိပါ	မရှိပါ	မရှိပါ
၄	ရေဘေး	မရှိပါ	မရှိပါ	မရှိပါ	မရှိပါ
၅	မီးဘေး	မရှိပါ	မရှိပါ	မရှိပါ	မရှိပါ
ပေါင်း		၁၁	မရှိပါ	၅၄	၁၁၈.၆၀၂

**အခန်း(၄)**

**လူဦးရေဆိုင်ရာအချက်အလက်များ**

**နေထိုင်သည့်တိုင်းရင်းသားလူမျိုးစုများ**

၁၄။ တွန်းခံမြို့နယ်တွင် ၂၀၁၉ခုနှစ်၊ စက်တင်ဘာလကုန်ထိ နေထိုင်ကြသော တိုင်းရင်းသားလူမျိုးစုများမှာ အောက်ပါအတိုင်း ဖြစ်ပါသည်-

စဉ်	လူမျိုး	နေထိုင်သည့် လူဦးရေ	မြို့နယ်လူဦးရေ	မြို့နယ်လူဦးရေ၏ ရာခိုင်နှုန်း
၁	ကချင်	၂	၃၅၉၉၇	၀.၀၀၅၅%
၂	ကယား	မရှိပါ	၃၅၉၉၇	မရှိပါ
၃	ကရင်	မရှိပါ	၃၅၉၉၇	မရှိပါ
၄	ချင်း	၃၅၇၆၇	၃၅၉၉၇	၉၉.၃၆၀၀%
၅	မွန်	မရှိပါ	၃၅၉၉၇	မရှိပါ
၆	ဗမာ	၂၂၂	၃၅၉၉၇	၀.၆၁၆၇%
၇	ရခိုင်	၄	၃၅၉၉၇	၀.၀၁၁၁%
၈	ရှမ်း	၂	၃၅၉၉၇	၀.၀၀၅၅%
	မြို့နယ်ချုပ်	၃၅၉၉၇	၃၅၉၉၇	မရှိပါ

အိမ်ခြေ၊ အိမ်ထောင်စု၊ လူဦးရေ

၁၅။ တွန်းဇံမြို့နယ်၏ ၂၀၁၉ ခုနှစ်၊ စက်တင်ဘာလကုန်အထိ လူဦးရေမှာ အောက်ပါအတိုင်းဖြစ်ပါသည်-

(က) အိမ်ခြေ/အိမ်ထောင်စု

စဉ်	အကြောင်းအရာ	အိမ်ခြေ	အိမ်ထောင်စု	ရပ်ကွက်	ကျေးရွာအုပ်စု	ကျေးရွာ
၁	မြို့နေ	၁၀၀၀	၁၁၃၄	၄	မရှိပါ	မရှိပါ
၂	ကျေးလက်နေ	၄၈၁၀	၄၅၇၅	မရှိပါ	၃၁	၉၃
	မြို့နယ်ချုပ်	၅၈၁၀	၅၇၀၉	၄	၃၁	၉၃

(ခ) လူဦးရေ

စဉ်	အကြောင်းအရာ	အသက်(၁၈) နှစ်အထက်			အသက်(၁၈) နှစ်အောက်			စုစုပေါင်း		
		ကျား	မ	ပေါင်း	ကျား	မ	ပေါင်း	ကျား	မ	ပေါင်း
၁	မြို့နေ	၁၃၆၄	၁၃၇၁	၂၇၃၅	၂၂၁၂	၂၃၉၁	၄၆၀၃	၃၅၇၆	၃၇၆၂	၇၃၃၈
၂	ကျေးလက်နေ	၆၇၀၀	၆၇၁၃	၁၃၄၁၃	၇၅၈၂	၇၆၆၄	၁၅၂၄၆	၁၄၂၈၂	၁၄၃၇၇	၂၈၆၅၉
	မြို့နယ်ချုပ်	၈၀၆၄	၈၀၈၄	၁၆၁၄၈	၉၇၉၄	၁၀၀၅၅	၁၉၈၄၉	၁၇၈၅၈	၁၈၁၃၉	၃၅၉၉၇

လူဦးရေတိုးနှုန်းနှင့် ကျားမ အချိုး

၁၆။ တွန်းခံမြို့နယ်၏ ၂၀၁၉ ခုနှစ် လူဦးရေတိုးနှုန်း ကျားမ အချိုးမှာ အောက်ပါအတိုင်းဖြစ်ပါသည်-

(က) လူဦးရေတိုးနှုန်းနှင့် ကျား၊ မ အချိုး

စဉ်	မြို့နယ်/မြို့	ယခင်နှစ် လူဦးရေ	ယခုနှစ် လူဦးရေ	တိုးလာ ဦးရေ	တိုး နှုန်း	ကျား/မအချိုး		
						ကျား	မ	အချိုး
၁	တွန်းခံမြို့နယ်	၃၂၇၃၉	၃၃၃၈၀	၆၄၁	၁.၉၂	၁၆၅၆၇	၁၆၈၁၃	၄၉:၅၀
၂	ကျိုခါးမြို့	၁၅၉၈	၂၆၁၇	၁၀၁၉	၃၈.၉၄	၁၂၉၁	၁၃၂၆	၄၉:၅၀
မြို့နယ်ချုပ်		၃၄၃၃၇	၃၅၉၉၇	၁၆၆၀	၄.၆၁	၁၇၈၅၈	၁၈၁၃၉	၄၉:၅၀

(ခ) မွေးဖွား၊ သေဆုံး၊ ပြောင်းဝင်၊ ပြောင်းထွက်လူဦးရေ

စဉ်	မြို့နယ်/ မြို့	မူလလူ ဦးရေ	မွေးဖွား ဦးရေ	သေဆုံး ဦးရေ	ပြောင်းဝင် ဦးရေ	ပြောင်းထွက် ဦးရေ	လက်ရှိ လူဦးရေ
၁	တွန်းခံမြို့နယ်	၃၂၇၃၉	၅၆၆	၁၅၀	၁၃၄၁	၁၁၁၆	၃၃၃၈၀
၂	ကျိုခါးမြို့	၁၅၉၈	၄၆	၄	၁၀၀၅	၂၈	၂၆၁၇
မြို့နယ်ချုပ်		၃၄၃၃၇	၆၁၂	၁၅၄	၂၃၄၆	၁၁၄၄	၃၅၉၉၇

ကိုးကွယ်သည့်ဘာသာ

၁၇။ တွန်းခံမြို့နယ်တွင် နေထိုင်ကြသူများ၏ ကိုးကွယ်သည့်ဘာသာ အလိုက် လူဦးရေမှာ အောက်ပါအတိုင်းဖြစ်ပါသည်-

စဉ်	မြို့နယ်	ဗုဒ္ဓ ဘာသာ	ခရစ်ယာန်	ဟိန္ဒူ ဘာသာ	အစ္စလာမ် ဘာသာ	နတ်	အခြား	ပေါင်း
၁	တွန်းခံမြို့နယ်	၂၂၁	၃၃၁၅၉	မရှိပါ	မရှိပါ	မရှိပါ	မရှိပါ	၃၃၃၈၀
၂	ကျိုခါးမြို့	၉	၂၆၀၈	မရှိပါ	မရှိပါ	မရှိပါ	မရှိပါ	၂၆၁၇
မြို့နယ်ချုပ်		၂၃၀	၃၅၇၆၇	မရှိပါ	မရှိပါ	မရှိပါ	မရှိပါ	၃၅၉၉၇

**နိုင်ငံခြားသားများနေထိုင်မှု**

၁၈။ တွန်းဇံမြို့နယ်အတွင်း နေထိုင်သည့်နိုင်ငံခြားသားဦးရေမှာ အောက်ပါ အတိုင်းဖြစ်ပါသည်-

စဉ်	မြို့နယ်/မြို့	နိုင်ငံခြားသား လူမျိုး	နေထိုင်ဦးရေ	မြို့နယ် လူဦးရေ	မြို့နယ်လူဦးရေ ၏ ရာခိုင်နှုန်း
(က)		တရုတ်	မရှိပါ	မရှိပါ	မရှိပါ
(ခ)		အိန္ဒိယ	မရှိပါ	မရှိပါ	မရှိပါ
(ဂ)		ပါကစ္စတန်	မရှိပါ	မရှိပါ	မရှိပါ
(ဃ)		ဘင်္ဂလားဒေ့ရှ်	မရှိပါ	မရှိပါ	မရှိပါ
မြို့နယ်ချုပ်			မရှိပါ	မရှိပါ	မရှိပါ

**အခန်း(၅)**

**အုပ်ချုပ်ရေးဆိုင်ရာအချက်အလက်များ**

**အုပ်ချုပ်ရေးနယ်မြေဖွဲ့စည်းမှု**

၁၉။ တွန်းဇံမြို့နယ်၏ အုပ်ချုပ်ရေးနယ်မြေဖွဲ့စည်းမှုမှာ အောက်ပါ အတိုင်း ဖြစ်ပါသည်-

စဉ်	မြို့နယ်	မြို့	ရပ်ကွက်	ကျေးရွာအုပ်စု	ကျေးရွာ
၁	တွန်းဇံမြို့	၁	၄	၃၁	၉၁

ရွေးကောက်ပွဲဆိုင်ရာကိစ္စရပ်များ

၂၀။ တွန်းဇံမြို့နယ်၏ ရွေးကောက်ပွဲဆိုင်ရာ ကိစ္စရပ်များအား အောက်ပါအတိုင်း ဖော်ပြအပ်ပါသည်-

(က) မြို့နယ်ရွေးကောက်ပွဲကော်မရှင်အဖွဲ့ခွဲအဖွဲ့ဝင်စာရင်း

စဉ်	အမည်	အလုပ်အကိုင်	တာဝန်
၁	ဦးတွာလ်လျန်းထန်	အများယုံကြည်လေးစားခြင်းခံရသောပုဂ္ဂိုလ်	ဥက္ကဋ္ဌ
၂	ဦးအိုက်ခန့်ခုပ်	အများယုံကြည်လေးစားခြင်းခံရသောပုဂ္ဂိုလ်	အဖွဲ့ဝင်
၃	ဦးမြင့်အောင်	အများယုံကြည်လေးစားခြင်းခံရသောပုဂ္ဂိုလ်	အဖွဲ့ဝင်
၄	ဦးဂဏ့်ဆွင်းခမ်	အများယုံကြည်လေးစားခြင်းခံရသောပုဂ္ဂိုလ်	အဖွဲ့ဝင်
၅	ဦးလာန်ရှင်းပေါင်	အများယုံကြည်လေးစားခြင်းခံရသောပုဂ္ဂိုလ်	အဖွဲ့ဝင်
၆	ဒေါ်ဟောက်ဂိုးကျင်း	အများယုံကြည်လေးစားခြင်းခံရသောပုဂ္ဂိုလ်	အဖွဲ့ဝင်
၇	ဦးနေလင်းစိုး	ထွေ/အုပ်၊ ဒုတိယမြို့နယ်အုပ်ချုပ်ရေးမှူး	အဖွဲ့ဝင်
၈	ဦးဟုန်းဂီကီး	ပြန်/ဆက်ဦးစီးမှူး	အဖွဲ့ဝင်
၉	ဦးကိုဆန်း	စိုက်ပျိုးရေးဦးစီးမှူး	အဖွဲ့ဝင်
၁၀	ဦးဆန်ထန်ခါရ်	လဝကဦးစီးမှူး	အဖွဲ့ဝင်
၁၁	ဦးပုမ်းကျင့်ကမ်း	မြို့နယ်ပညာရေးမှူး၊ ပညာရေးမှူးရုံး	အဖွဲ့ဝင်
၁၂	ဒေါက်တာထန်ရှင်းခိုင်	မြို့နယ်ဆရာဝန်	အဖွဲ့ဝင်
၁၃	ဦးစောလင်းအောင်	မြို့နယ်ဥပဒေအရာရှိ	အဖွဲ့ဝင်
၁၄	ဦးအောင်ဝင်းထွန်း	မြို့နယ်စာရင်းစစ်အရာရှိ	အဖွဲ့ဝင်
၁၅	ဦးဟောက်ခုပ်	အမှုဆောင်အရာရှိ/စည်ပင်	အဖွဲ့ဝင်
၁၆	ဦးထန်ဟောက်လန်	မြို့နယ်ရွေးကောက်ပွဲအရာရှိ	အတွင်းရေးမှူး

(ခ) ဆန္ဒမဲပေးပိုင်ခွင့်ရှိသူဦးရေ

စဉ်	မြို့နယ်/မြို့	မြို့နယ်/မြို့လူဦးရေ	ကျား	မ	ပေါင်း
၁	တွန်းဇံမြို့နယ်	၃၃၃၈၀	၈၀၆၄	၈၀၈၄	၁၆၁၄၈
၂	ကျိုခါးမြို့	၂၆၁၇	၈၇၈	၈၈၃	၁၇၆၁
	မြို့နယ်ချုပ်	၃၅၉၉၇	၈၉၄၂	၈၉၆၇	၁၇၉၀၉

(ဂ) နိုင်ငံရေးပါတီများ

စဉ်	ပါတီ	ဥက္ကဋ္ဌ	အတွင်းရေးမှူး	အမှုဆောင်ဦးရေ	ပါတီဝင်ဦးရေ
၁	ပြည်ခိုင်ဖြိုး	ဦးဗွမ်းဟင်ထန်	ဦးဟောက်ခင်းမန်	(၁၂)ဦး	၃၂၀၀
၂	တစည	ဦးနန်ခေါဟောက်	ဦးခိုင်လျန်းပေါင်	(၁၃)ဦး	၂၉၇
၃	NLD	ဦးထောင်ခိုမန်	ဦးထန်လွင်သုတ်	(၁၉)ဦး	၂၄၃၂
၄	ZCD	ဦးဂိုးဇဒါလ်	ဦးဆွင်းခန့်ရွာလ်	(၉)ဦး	၁၂၀၀
၅	ZNRDP	ဦးလွန်းရှင်းပေါင်	ဦးလက်ကျင့်ဟောက်	(၁၈)ဦး	၈၁၀
၆	CNLD	ဦးထန်ကျင့်လျန်း		(၁၁)ဦး	မရှိပါ
	မြို့နယ်ချုပ်	၆	၆	(၈၂)ဦး	၇၉၃၉

(ဃ) ရွေးချယ်ခံရသော လွှတ်တော်ကိုယ်စားလှယ်များ

စဉ်	လွှတ်တော်ကိုယ်စားလှယ်အမည်	ပါတီ/ တသီးပုဂ္ဂလအမည်	လွှတ်တော်အမည်
၁	ဦးခမ်ခန့်ထန်	ZCD	ပြည်သူ့လွှတ်တော်
၂	ဒေါ်ကျိန်ငိုက်မန်	ZCD	အမျိုးသားလွှတ်တော်
၃	ဦးထောင်းခိုမန်	NLD	ပြည်နယ်အမှတ်(၁)လွှတ်တော်
၄	ဦးပေါင်လွန်းမင့်ထန်	ZCD	ပြည်နယ်အမှတ်(၂)လွှတ်တော်

အခန်း(၆)

စီးပွားရေးဆိုင်ရာအချက်အလက်

စီးပွားရေးဆိုင်ရာခြုံငုံသုံးသပ်ချက်

၂၁။ တွန်းခံမြို့နယ်သည် ချင်းပြည်နယ်၊ ဖလမ်းခရိုင်အတွင်း တည်ရှိပြီး စီးပွားရေးအရ စီးပွားရေးဖွံ့ဖြိုးတိုးတက်မှုမရှိသော မြို့နယ်တစ်ခု ဖြစ်ပါသည်။ မြို့နယ်အတွင်းရှိ ဒေသခံပြည်သူလူထု သည် စိုက်ပျိုးရေးလုပ်ငန်းကို အဓိကလုပ်ကိုင် ဆောင်ရွက်ကြ ပါသည်။ တွန်းခံမြို့နယ်သည် ကုန်းလမ်းကြောင်းသာတည်ရှိသဖြင့် လမ်းပန်းဆက်သွယ်ရေး အခက်ခဲဆုံးမြို့နယ် ဖြစ်ပါသည်။ မြို့နယ် ၏ စီးပွားရေးအခြေအနေမှာ စိုက်ပျိုးရေးနှင့် မွေးမြူရေးလုပ်ငန်းကို တစ်ပိုင်တစ်နိုင် လုပ်ကိုင်ဆောင်ရွက်လျက် ရှိပါသည်။

မြေအသုံးချမှု

၂၂။ တွန်းဇံမြို့နယ်၏ မြေအမျိုးအစားအလိုက် အသုံးချထားသည့် ဧကအား အောက်ပါအတိုင်းဖော်ပြအပ်ပါသည်-

စဉ်	မြေအမျိုးအစား	ဧရိယာ(ဧက)
၁	အသားတင်စိုက်ပျိုးမြေဧရိယာပေါင်း	၉၈၃၃
	(က) လယ်မြေဧရိယာ	၂၀၇၃
	(ခ) ယာမြေ	၆၄၃၈
	(ဂ) ကိုင်း/ကျွန်းမြေ	-
	(ဃ) ဥယျာဉ်မြေ	၁၃၂၂
	(င) ဓနိ	-
၂	လှုပ်ထားမြေဧရိယာပေါင်း	၃၆၆
	(က) လယ်မြေဧရိယာ	၇၅
	(ခ) ယာမြေ	၂၉၁
	(ဂ) ကိုင်း/ကျွန်းမြေ	-
	(ဃ) ဥယျာဉ်မြေ	-
	(င) ဓနိ	-
၃	စားကျက်မြေ	-
၄	စက်မှုလုပ်ငန်းသုံးမြေ	၁၉၆
၅	မြို့မြေ	၃၂၉
၆	ရွာမြေ	၁၁၂၀
၇	အခြားမြေ	၅၃၁၅၆၉
၈	ကြိုးဝိုင်း/ကြိုးပြင်ကာကွယ်တော ဧရိယာ	၂၃၉၄၀၈
၉	တောရိုင်း	၃၂၂၂
၁၀	မြေရိုင်း	၅၂၃၅
၁၁	စိုက်ပျိုးခြင်းမပြုနိုင်သောဧရိယာ(လမ်းမြေ+မြစ်/ချောင်း+(သာသနာ့သုသာန်မြေ)	၃၂၃၃
၁၂	(ကျူးလွန်စိုက်- ၁၆၈၄ နှုတ်ပြီး)	-
	စုစုပေါင်း	၈၇၀၆၂၈

**ဆည်မြောင်းတာဝန်များနှင့် ဆည်ရေသောက်ဧရိယာ**

၂၃။ တွန်းဇံမြို့နယ်ရှိ ဆည်မြောင်းတာဝန်များနှင့် ဆည်ရေသောက်ဧရိယာမှာ အောက်ပါအတိုင်း ဖော်ပြအပ်ပါသည်-

(က) ကိုယ့်အားကိုယ်ကိုးဆည်များ

စဉ်	ဆည် အမည်	ဆည်အမျိုးအစား	ရေဝင်ဆံ့မှု (ကုဗပေ)	အကျိုးပြုဧက
၁	ပျံလ်သိုဆည်	ကျောက်စီ	၁၁၅	၁၂၀
၂	ဘွောင်ကုန်းချောင်းဆည်	ကျောက်စီ	၆၅	၅၀
မြို့နယ်ချုပ်	၂	၂	၁၈၀	၁၇၀

(ခ) မြစ်ရေတင်စီမံကိန်းများ

စဉ်	စီမံကိန်းအမည်	တည်နေရာ	အကျိုးပြုဧက	မှတ်ချက်
၁	မရှိပါ	မရှိပါ	မရှိပါ	မရှိပါ
မြို့နယ်ချုပ်	မရှိပါ	မရှိပါ	မရှိပါ	မရှိပါ

(ဂ) တာဝန်များ/ရေထိန်းတံခါး

စဉ်	တာဝန်/ရေထိန်းတံခါး			ကာကွယ်သည့် မြစ်/ချောင်း	အကျိုးပြုဧက
	အမည်	အမျိုးအစား	အရှည် (ပေ)		
၁	မရှိပါ	မရှိပါ	မရှိပါ	မရှိပါ	မရှိပါ
မြို့နယ်ချုပ်	မရှိပါ	မရှိပါ	မရှိပါ	မရှိပါ	မရှိပါ

**စိုက်ပျိုးရေးလုပ်ငန်း**

၂၄။ တွန်းဇံမြို့နယ်၏ စိုက်ပျိုးရေးလုပ်ငန်းဆောင်ရွက်နိုင်မှု အခြေအနေ မှာ အောက်ပါအတိုင်းဖြစ်ပါသည်-

(က) အဓိကသီးနှံ(၁၀)မျိုး စိုက်ပျိုးထုတ်လုပ်မှု

စဉ်	သီးနှံ	၂၀၁၈-၂၀၁၉	၂၀၁၈-၂၀၁၉ ခုနှစ်
-----	--------	-----------	------------------

	အမည်	လျာထားဧက		စိုက်	ရိတ်	နှုန်း	အထွက် (တင်း)
၁	စပါးပေါင်း	နွေ	-	၁၅	၁၅	၇၄.၃၃	၁၁၁၅
		မိုး	-	၅၆၉၅	-	-	-
၂	မြေပဲ	မိုး	-	၁၆၀	၁၆၀	၃၉.၈၂	၆၃၇၁
		ဆောင်း	-	-	-	-	-
၃	နှမ်း	မိုး	-	၇၂၇	-	-	-
		ဆောင်း	-	-	-	-	-
၄	နေကြာ	-	-	၂၈	-	-	-
၅	မတ်ပဲ	-	-	-	-	-	-
၆	ပဲတီစိမ်း	မိုး	-	-	-	-	-
		ဆောင်း	-	-	-	-	-
၇	ပဲစင်းငုံ	-	-	၁၆၁	-	-	-
၈	ဝါ	-	-	-	-	-	-
၉	ကြံ	-	-	၂၆	-	-	-
၁၀	အစေ့ထုတ်ပြောင်း	-	-	၂၂၆၂	၂၂၆၂	၃၀.၉၀	၆၉၈၉၆

(ခ) နှစ်ရှည်သီးနှံစိုက်ပျိုးမှုအခြေအနေ

စဉ်	သီးနှံ အမည်	စိုက် (ဧက)	ရိတ် (ဧက)	အထွက်နှုန်း (ပိဿာ)	အထွက်ပေါင်း (ပိဿာ)
၁	ကော်ဖီ	၁၂၄	-	-	-

၂	သရက်	၇၄	၇၄	၉၁၃	၆၇၅၅၉
၃	လိမ္မော်	၂၂၄	-	-	-
၄	စပျစ်	၃၃	၃၃	၄၅၂.၆၁	၁၄၉၃၆
၅	သံပရာ	၁၆	-	-	-
၆	လက်ဖက်	၂၄	၁၂	၁၉၁.၇၅	၂၃၀၁
၇	ဝဠ	၆၃	-	-	-
၈	မျောက်ငို	၁၇၁	-	-	-
မြို့နယ် ချုပ်		၇၄၉	၁၁၉	၇၁၂.၅၇	၈၄၇၉၆

(ဂ) အခြားဈေးကွက်ဝင်သီးနှံများစိုက်ပျိုးထုတ်လုပ်မှု

စဉ်	သီးနှံအမည်	စိုက်ဧက	ရိတ်ဧက	အထွက်နှုန်း	အထွက်ပေါင်း
၁	မရှိပါ	မရှိပါ	မရှိပါ	မရှိပါ	မရှိပါ
မြို့နယ် ချုပ်		မရှိပါ	မရှိပါ	မရှိပါ	မရှိပါ

(ဃ) လယ်ယာသုံးစက်ကိရိယာ သုံးစွဲမှုအခြေအနေ

စဉ်	အစိုးရ							ပုဂ္ဂလိက						
	လယ် ထွန် စက်	လက် တွန်း ထွန် စက်	မျိုး စေ့ ချ စက်	Combine Harvester	ရိတ် သိမ်း စက်	ချွေလှေ့ စက်	ရေ စုပ် စက်	လယ် ထွန် စက်	လက် တွန်း ထွန် စက်	မျိုး စေ့ ချ စက်	Combine Harvester	ရိတ် သိမ်း စက်	ချွေလှေ့ စက်	ရေ စုပ်စက်
၁	၁	၅	၁	-	-	-	-	-	၄	-	-	-	-	-

(င) လယ်ယာသုံးထယ်/ထွန်နှင့် ကျွဲ/နွားကောင်ရေ

စဉ်	ထယ်အရေအတွက်	ထွန်အရေအတွက်	ကျွဲကောင်ရေ	နွားကောင်ရေ
၁	၁၇၅	၁၇၃	၁၅၇	၂၂၈

(စ) ဒေသတွင်း ဆန်ဖူလုံမှုရာခိုင်နှုန်း

စဉ်	အကြောင်းအရာ	ရေတွက်ပုံ	၂၀၁၇-၁၈ အမှန်	၂၀၁၈-၁၉ အမှန်	မှတ်ချက်
၁	လူဦးရေ	ဦး	၃၃၇၉၃	၃၅၉၉၇	
၂	လူတစ်ဦးတစ်နှစ်စားသုံးမှု	-			
	-ကျေးလက်နေ	တင်း	၁၅	၁၅	
	-မြို့နေ	တင်း	၁၂	၁၂	
၃	ဝမ်းစာလိုအပ်ချက်	တင်း	၄၉၄၆၇	၅၁၇၉၄၁	
၄	စပါးစိုက်ဧကပေါင်း	ဧက	၅၆၈၃	၅၇၁၀	
	-အထွက်နှုန်း	တင်း	၅၇၃၇	၅၄.၁၂	
	-အထွက်တင်း	တင်း	၃၂၆၀၃၈	၃၀၉၀၂၅	
၅	လာမည့်နှစ်စပါးစိုက် ဧက	ဧက	၃၃၇၀	၅၇၁၀	
၆	ချန်လှပ်ရမည့်တင်း	တင်း	၂၅၄၁၅	၂၈၅၅၀	
၇	အသုံးပြုတင်း	တင်း	၅၂၄၈၈၂	၅၄၆၄၉၁	
၈	ပိုလျှံမှု	တင်း	(-)၁၉၈၈၄	(-)၂၃၇၄၆၆	
၉	ဝမ်းစာကျန်ရှိမှု	တင်း	၃၀၀၆၂၃	၂၈၀၄၇၅	
၁၀	ဖူလုံမှု	%	၆၂.၁၁	၅၆.၅၅	

(ဆ) ဒေသတွင်းဆီဖူလုံမှုရာခိုင်နှုန်း

စဉ်	အကြောင်းအရာ	ရေတွက်ပုံ	၂၀၁၇-၁၈ အမှန်	၂၀၁၈-၁၉ အမှန်	မှတ်ချက်
၁	လူဦးရေ	ဦး	၃၃၇၉၃	၃၅၉၉၇	
၂	လူတစ်ဦးတစ်နှစ်စားသုံးမှု	ပိဿာ	၆	၆	
	ဝမ်းစာလိုအပ်ချက်	တန်	၃၃၈၃၀	၃၅၂.၆၂	
	ဆီထွက်ရှိမှု	တင်း	၈၁၃.၁၃	၁၈၈၆၉	
၃	အလေအလွင့်နှင့် အခြား	တင်း	၁၀၃.၂၁	၁၉၅၇	
၄	ချန်လှပ်ရမည့်တင်း	ဧက	၁၉၇၄	၃၈၄၀	
	အသုံးပြုမှု	မက်/တန်	၁၃၂.၇၇	၃၅၂.၆၂	
	လိုအပ်မှု	မက်/တန်	၂၀၅.၅၃	၂၅၀.၆၃	
၅	ဖူလုံမှု	ရာခိုင်နှုန်း	၃၉.၂၄	၂၈.၉၂	

မွေးမြူရေးလုပ်ငန်းများ

၂၅။ တွန်းခံမြို့နယ်၏မွေးမြူရေးလုပ်ငန်းဆောင်ရွက်နိုင်မှုအခြေအနေမှာ အောက်ပါအတိုင်းဖြစ်ပါသည်-

(က) မွေးမြူရေးဇုန်များ

စဉ်	ဇုန်အမည်	ကျွဲ	နွား	ဝက်	သိုး/ဆိတ်	ကြက်	ဘဲ	ငုံး
၁	မရှိပါ	မရှိပါ	မရှိပါ	မရှိပါ	မရှိပါ	မရှိပါ	မရှိပါ	မရှိပါ
မြို့နယ်ချုပ်		မရှိပါ	မရှိပါ	မရှိပါ	မရှိပါ	မရှိပါ	မရှိပါ	မရှိပါ

(ခ) မြို့နယ်မွေးမြူရေး (ကောင်ရေ)

စဉ်	မြို့နယ်/မြို့	ခုနှစ်	ကျွဲ	နွား	ဝက်	သိုး/ဆိတ်	ကြက်	ဘဲ	ငုံး
၁	တွန်းခံမြို့နယ်	၂၀၁၉	၆၂၁၆	၈၆၃၇	၇၂၃၂	၁၀၅၉၀	၅၈၀၃၇	၂၇၃၄	မရှိပါ
၂	ကျိုခါးမြို့	၂၀၁၉	၁၀၅	၃၁၁	၂၂	၁၀	၁၅၉၀	၅၅၁	မရှိပါ
မြို့နယ်ချုပ်			၆၃၂၁	၈၉၄၈	၇၂၅၄	၁၀၆၀၀	၅၈၁၉၇	၃၂၈၅	မရှိပါ

(ဂ) မြို့နယ်အသားထုတ်လုပ်မှု (ပိဿာ)

စဉ်	မြို့နယ်/မြို့	ခုနှစ်	ကျွဲ	နွား	ဝက်	သိုး/ဆိတ်	ကြက်	ဘဲ	ငုံး
၁	တွန်းခံမြို့နယ်	၂၀၁၉	မရှိပါ	၁၉၉၇၃	၂၄၆၀၃၃	၆၀၂၁	၁၂၀၄၂၁	၁၁၆၉၉	မရှိပါ
၂	ကျိုခါးမြို့	၂၀၁၉	မရှိပါ	မရှိပါ	မရှိပါ	မရှိပါ	မရှိပါ	မရှိပါ	မရှိပါ
မြို့နယ်ချုပ်			မရှိပါ	၁၉၉၇၃	၂၄၆၀၃၃	၆၀၂၁	၁၂၀၄၂၁	၁၁၆၉၉	မရှိပါ

(ဃ) မြို့နယ်ကြက်/ဘဲ/ငုံးဥထုတ်လုပ်မှု (လုံး)

စဉ်	မြို့နယ်/မြို့	ခုနှစ်	ကြက်ဥ	ဘဲဥ	ငုံးဥ
၁	တွန်းခံမြို့နယ်	၂၀၁၉	၁၄၂၀၈၉၀၅	၁၁၃၂၂၅	မရှိပါ
၂	ကျိုခါးမြို့	၂၀၁၉	၅၆၃၇၅	၁၄၅၆၃	မရှိပါ
မြို့နယ်ချုပ်			၁၄၂၆၅၂၈၀	၁၂၇၇၈၈	မရှိပါ

(င) မြို့နယ်နို့ထွက်ပစ္စည်းထုတ်လုပ်မှု

စဉ်	မြို့နယ်/မြို့	ခုနှစ်	နို့စားနွား(ကောင်ရေ)	နို့ထွက်(ပိဿာ)
၁	တွန်းဇံမြို့	၂၀၁၉	မရှိပါ	မရှိပါ
၂	ကျိုခါးမြို့	၂၀၁၉	မရှိပါ	မရှိပါ
	မြို့နယ်ချုပ်		မရှိပါ	မရှိပါ

(စ) မြို့နယ်ငါး၊ ပုစွန်မွေးမြူမှု အခြေအနေ

စဉ်	ခုနှစ်	ငါး			ပုစွန်		
		အရေအတွက် (ကန်)	ကေ	ထုတ်လုပ်မှု ပိဿာ	အရေအတွက် (ကန်)	ကေ	ထုတ်လုပ်မှု ပိဿာ
၁	၂၀၁၉	၈၅	၁၃၈.၅	၂၆၅၅၀၀	မရှိပါ	မရှိပါ	မရှိပါ

(ဆ) ရေချို/ရေငန်ငါးဖမ်းလုပ်ငန်းမှအသားထုတ်မှု(တန်)

စဉ်	ခုနှစ်	ငါး			ပုစွန်		
		လေလံအရေအတွက်	လုပ်ငန်းအရေအတွက်	ထုတ်လုပ်မှု (တန်)	လေလံအရေအတွက်	လုပ်ငန်းအရေအတွက်	ထုတ်လုပ်မှု (တန်)
၁	၂၀၁၉	မရှိပါ	မရှိပါ	မရှိပါ	မရှိပါ	မရှိပါ	မရှိပါ

စက်မှုလက်မှုလုပ်ငန်း

၂၆။ တွန်းဇံမြို့နယ်၏စက်မှုလက်မှုလုပ်ငန်း ဆောင်ရွက်နိုင်မှု အခြေအနေမှာ အောက်ပါ အတိုင်း ဖြစ်ပါသည်-

(က) စက်မှုဇုန်များ

စဉ်	စက်မှုဇုန်အမည်	စက်ရုံအမည်	ထုတ်လုပ်သည့် ပစ္စည်းများ
၁	မရှိပါ	မရှိပါ	မရှိပါ
	မြို့နယ်ချုပ်	မရှိပါ	မရှိပါ

(ခ) မြို့နယ်ရှိစက်ရုံများ

စဉ်	မြို့နယ်/မြို့	စက်ရုံအမည်	အမျိုးအစား	နိုင်ငံပိုင်	ပုဂ္ဂလိကပိုင်	လုပ်သားအင်အား
၁	တွန်းခံမြို့နယ်	မရှိပါ	မရှိပါ	မရှိပါ	မရှိပါ	မရှိပါ
၂	ကျိခါးမြို့	မရှိပါ	မရှိပါ	မရှိပါ	မရှိပါ	မရှိပါ
မြို့နယ်ချုပ်		မရှိပါ	မရှိပါ	မရှိပါ	မရှိပါ	မရှိပါ

(ဂ) မြို့နယ်ရှိအလုပ်ရုံများ

စဉ်	မြို့နယ်/မြို့	အလုပ်ရုံအမည်	အမျိုးအစား	နိုင်ငံပိုင်	ပုဂ္ဂလိကပိုင်	လုပ်သားအင်အား
၁	တွန်းခံမြို့နယ်	မရှိပါ	မရှိပါ	မရှိပါ	မရှိပါ	မရှိပါ
	ကျိခါးမြို့	မရှိပါ	မရှိပါ	မရှိပါ	မရှိပါ	မရှိပါ
မြို့နယ်ချုပ်		မရှိပါ	မရှိပါ	မရှိပါ	မရှိပါ	မရှိပါ

(ဃ) အိမ်တွင်းစက်မှုလက်မှုလုပ်ငန်းများ

စဉ်	မြို့နယ်/မြို့	စက်မှုလက်မှုလုပ်ငန်းအမျိုးအစား	အရေအတွက်	လုပ်သားအင်အား
၁	တွန်းခံမြို့နယ်	စက်ချုပ်လုပ်ငန်း	မရှိပါ	မရှိပါ
၂		ပန်းတိမ်လုပ်ငန်း	မရှိပါ	မရှိပါ
၃		ပန်းဘဲ	မရှိပါ	မရှိပါ
၄		မုန့်လုပ်ငန်း	မရှိပါ	မရှိပါ
၅		အုန်းဆံကြိုးလုပ်ငန်း	မရှိပါ	မရှိပါ
၆	ကျိခါးမြို့	စက်ချုပ်လုပ်ငန်း	မရှိပါ	မရှိပါ
၇		ပန်းတိမ်လုပ်ငန်း	မရှိပါ	မရှိပါ
၈		ပန်းဘဲ	မရှိပါ	မရှိပါ
၉		မုန့်လုပ်ငန်း	မရှိပါ	မရှိပါ
၁၀		အုန်းဆံကြိုးလုပ်ငန်း	မရှိပါ	မရှိပါ
မြို့နယ်ချုပ်			မရှိပါ	မရှိပါ

သစ်တောလုပ်ငန်းဆောင်ရွက်မှုအခြေအနေ

၂၇။ တွန်းဇံမြို့နယ်၏ သစ်တောလုပ်ငန်းနှင့်ပတ်သက်သော အချက်အလက်များမှာ အောက်ပါအတိုင်းဖြစ်ပါသည်-

(က) သစ်တောများ

စဉ်	အကြောင်းအရာ	ဧရိယာ (ဧက)	ပေါက်သည့်အပင်များ
၁	ကြိုးဝိုင်း	၁၆၈၄	ကျွန်းပျဉ်းကတိုးအင်၊ကညင်၊သစ်ယာ၊အင်ကြင်း၊ လွန်ဘို၊ ဆင်ပြွန်း၊သစ်စေး၊တောသရက်၊ကပေ၊မအူ၊စကားဝါ၊ ရေမနေ၊သစ်မန်ကျည်း၊ဖန်ခါးရုံး၊စစ်ခပေါင်း၊ဝက်သစ်ချ၊ ကသစ်၊လောက်ယား၊လက်ပံ၊ထောက်ကြံ့၊
၂	ကြိုးပြင်	၂၃၇၇၄	ကျွန်းပျဉ်းကတိုးအင်၊ကညင်၊သစ်ယာ၊အင်ကြင်း၊လွန်ဘို၊ ဆင်ပြွန်း၊သစ်စေး၊တောသရက်၊ကပေ၊မအူ၊စကားဝါ၊ ရေမနေ၊သစ်မန်ကျည်း၊ဖန်ခါးရုံး၊စစ်ခပေါင်း၊ဝက်သစ်ချ၊ ကသစ်၊လောက်ယား၊လက်ပံ၊ထောက်ကြံ့၊ဘုံမဲ၊ဇာသစ်အယ်၊ဝေဝောင်၊လေပံ၊ထင်းရှူး၊စွယ်တော်၊မိုင်းတော၊တောင်သမာ၊ စကက်၊ဇီးဖြူ၊
မြို့နယ်ချုပ်		၂၃၉၄၈	

(ခ) စီးပွားဖြစ်သစ်တောစိုက်ခင်း

စဉ်	စိုက်ပျိုးသူ	နိုင်ငံ/ပုဂ္ဂလိကပိုင်	စိုက်ဧက	တည်နေရာ	အပင်အမျိုးအစား	အရေအတွက်
၁	မရှိပါ	မရှိပါ	မရှိပါ	မရှိပါ	မရှိပါ	မရှိပါ
မြို့နယ်ချုပ်		မရှိပါ	မရှိပါ	မရှိပါ	မရှိပါ	မရှိပါ

(ဂ) သစ်ထုတ်လုပ်မှု

စဉ်	အမျိုးအစား	နိုင်ငံ	ပုဂ္ဂလိကပိုင်	ထုတ်လုပ်မှု(တန်)
၁	ကျွန်း	မရှိပါ	မရှိပါ	မရှိပါ
၂	ပျဉ်းကတိုး	မရှိပါ	မရှိပါ	မရှိပါ
၃	ပိတောက်	မရှိပါ	မရှိပါ	မရှိပါ
၄	ကညင်	မရှိပါ	မရှိပါ	မရှိပါ
၅	အင်/အင်ကြင်း	မရှိပါ	မရှိပါ	မရှိပါ
၆	အခြား	မရှိပါ	မရှိပါ	မရှိပါ
မြို့နယ်ချုပ်		မရှိပါ	မရှိပါ	မရှိပါ

(ဃ) သစ်တောထွက်ပစ္စည်းများ

စဉ်	အမျိုးအစား	ရေတွက်ပုံ	ထုတ်လုပ်မှု
၁	ထင်း	ကုဗတန်	၃၃
၂	မီးသွေး	ကုဗတန်	၁၁
၃	ဝါး	လုံးရေ	မရှိပါ
၄	ကြိမ်	လုံးရေ	၄၀၀၀
၅	ရှားစေး	ပိဿာ	မရှိပါ
၆	သစ်ခေါက်	ပိဿာ	၁၆၄
၇	သစ်ခွ	ပိဿာ	မရှိပါ
၈	သနပ်ခါး	ပိဿာ	၁၁
၉	ဖာလာစွေ	ပိဿာ	မရှိပါ
၁၀	ပျားရည်	ပိဿာ	၉
၁၁	ခနိ	ဗျစ်	၅၀၀၀

တွင်းထွက်ပစ္စည်းထုတ်လုပ်မှုလုပ်ငန်း

၂၈။ တွန်းဇံမြို့နယ်၏ တွင်းထွက်ပစ္စည်းထုတ်လုပ်မှုလုပ်ငန်းနှင့် ပတ်သက်သော အချက်အလက်များမှာ အောက်ပါအတိုင်းဖြစ်ပါသည်-

(က) ဓါတ်သတ္တုတူးဖော်ထုတ်လုပ်မှု

စဉ်	ဓါတ်သတ္တု အမျိုးအစား	ထွက်ရှိသည့် ဒေသ	ထုတ်လုပ်မှု ပမာဏ	ထုတ်လုပ်မှုတန်ဖိုး (ကျပ်သန်းပေါင်း)
၁	မရှိပါ	မရှိပါ	မရှိပါ	မရှိပါ
	မြို့နယ်ချုပ်	မရှိပါ	မရှိပါ	မရှိပါ

(ခ) ကျောက်မျက်တူးဖော်ထုတ်လုပ်မှု

စဉ်	လုပ်ငန်း တည် နေရာ	ကျောက်မျက်ရတနာအမျိုးအစား							
		ရွှေ	ငွေ	ကျောက် စိမ်း	နီ လာ	စိန်	ပတ္တမြား	ပုလဲ	စသည်
၁	မရှိပါ	မရှိပါ	မရှိပါ	မရှိပါ	မရှိပါ	မရှိပါ	မရှိပါ	မရှိပါ	မရှိပါ
မြို့နယ်ချုပ်		မရှိပါ	မရှိပါ	မရှိပါ	မရှိပါ	မရှိပါ	မရှိပါ	မရှိပါ	မရှိပါ

စွမ်းအင်နှင့်လျှပ်စစ်ကဏ္ဍ

၂၉။ တွန်းခံမြို့နယ်၏ စွမ်းအင်/လျှပ်စစ်ကဏ္ဍနှင့် ပတ်သက်သော အချက်အလက်များမှာ အောက်ပါအတိုင်း ဖြစ်ပါသည်-

(က) ဓါတ်ဆီ/ဒီဇယ်အရောင်းဆိုင်

စဉ်	မြို့နယ်/ မြို့	ဆိုင် အမည်	နိုင်ငံ ပိုင်	ပုဂ္ဂလိက ပိုင်	တစ်နှစ်ရောင်းချမှုစည်ပေါင်း	
					ဓါတ်ဆီ	ဒီဇယ်
၁	တွန်းခံမြို့နယ်	မရှိပါ	မရှိပါ	မရှိပါ	မရှိပါ	မရှိပါ
၂	ကျိခါးမြို့	မရှိပါ	မရှိပါ	မရှိပါ	မရှိပါ	မရှိပါ
မြို့နယ်ချုပ်		မရှိပါ	မရှိပါ	မရှိပါ	မရှိပါ	မရှိပါ

(ခ) သဘာဝဓါတ်ငွေ့အရောင်းဆိုင်များ

စဉ်	သဘာဝဓါတ်ငွေ့ ဆိုင်အမည်	နိုင်ငံပိုင်	ပုဂ္ဂလိကပိုင်	တစ်နှစ်ရောင်း ရကုဗပေ ပေါင်း
၁	မရှိပါ	မရှိပါ	မရှိပါ	မရှိပါ
မြို့နယ်ချုပ်		မရှိပါ	မရှိပါ	မရှိပါ

ပို့ဆောင်ရေးနှင့် လမ်းပန်းဆက်သွယ်ရေးလုပ်ငန်း

၃၀။ တွန်းဇံမြို့နယ်၏ ပို့ဆောင်ရေး၊ လမ်းပန်းဆက်သွယ်ရေး လုပ်ငန်းနှင့်ပတ်သက်သော အချက်အလက်များမှာ အောက်ပါအတိုင်း ဖြစ်ပါသည်-

(က) လေကြောင်းလမ်း

စဉ်	လေဆိပ်/ရဟတ်ယာဉ်ကွင်း အမည်	တည်နေရာ	မှတ်ချက်
၁	တွန်းဇံအထကဘော်လုံးကွင်း ရဟတ်ယာဉ်ယာယီ	ခေါဝုန်/လေးဆန်ရပ်ကွက်	(၂)ခု
၂	မြို့နယ်ဘောလုံးကွင်း ရဟတ်ယာဉ်ယာယီ	ခေါဝုန်/လေးဆန်ရပ်ကွက်	(၁)ခု
မြို့နယ်ချုပ်		၂	(၃)ခု

(ခ) ရေကြောင်းလမ်း

စဉ်	ရေကြောင်းလမ်း အမည်	မြို့နယ်အတွင်း		အရှည် ရေမိုင်	ဆိပ်ကမ်း အရေအတွက်	
		မှ	ထိ		သင်္ဘော ဆိပ်	အခြား
၁	မရှိပါ	မရှိပါ	မရှိပါ	မရှိပါ	မရှိပါ	မရှိပါ
မြို့နယ်ချုပ်		မရှိပါ	မရှိပါ	မရှိပါ	မရှိပါ	မရှိပါ

(ဂ) ရထားလမ်းနှင့် ဘူတာရုံများ

စဉ်	ရထားလမ်း အမည်	မြို့နယ်အတွင်း		အရှည်မိုင်	ဘူတာ အရေအတွက်	
		မှ	ထိ		ကြီး	သေး
၁	မရှိပါ	မရှိပါ	မရှိပါ	မရှိပါ	မရှိပါ	မရှိပါ
မြို့နယ်ချုပ်		မရှိပါ	မရှိပါ	မရှိပါ	မရှိပါ	မရှိပါ

(ဃ) ကားဂိတ်များ

စဉ်	မြို့နယ်/ မြို့	ကားဂိတ် အမည်	ပြေးဆွဲသည့် ခရီးစဉ်	ပြေးဆွဲသည့် ယာဉ် အမျိုးအစား	ပြေးဆွဲ သည့်ယာဉ် စီးရေ
၁	တွန်းဇံမြို့နယ်	ချင်းတောင်တန်း	တွန်းဇံ-ကလေး	မှန်လုံယာဉ်ငယ်	(၁)စီး
၂		ပြည်ချစ်သား	တွန်းဇံ-ကလေး	မှန်လုံယာဉ်ငယ်	(၁)စီး
၃		ခါတော်မှီ	တွန်းဇံ-ကလေး	မှန်လုံယာဉ်ငယ်	(၁)စီး
၄		ရွှေသဇင်	တွန်းဇံ-ကလေး	မှန်လုံယာဉ်ငယ်	(၁)စီး
၅		ရှာလံလွမ်း	တွန်းဇံ-ကလေး	မှန်လုံယာဉ်ငယ်	(၁)စီး
၆	ကျီခါးမြို့	ချင်းတောင်တန်း	ကျီခါး-ကလေး	မှန်လုံယာဉ်ငယ်	(၁)စီး
၇		ခါတော်မှီ	ကျီခါး-ကလေး	မှန်လုံယာဉ်ငယ်	(၁)စီး
၈		ပြည်ချစ်သား	ကျီခါး-ကလေး	မှန်လုံယာဉ်ငယ်	(၁)စီး
၉		ရှာလံလွမ်း	ကျီခါး-ကလေး	မှန်လုံယာဉ်ငယ်	(၁)စီး
မြို့နယ် ချုပ်					(၉)စီး

လမ်းဦးစီးဌာနမှလုပ်ငန်းများ

၃၁။ ပြည်သူ့ဆောက်လုပ်ရေးလုပ်ငန်းများမှာ အောက်ပါအတိုင်း ဖြစ်ပါသည်-

(က) ကားလမ်း

စဉ်	ကားလမ်းအမည်	မြို့နယ်အတွင်း		အရှည်မိုင်
		မှ	ထိ	
၁	တီးတိန်-တွန်းဇံ-ကျီခါး	၁၂/၀	၈၂/၁	(၇၀/၁)မိုင်

(ခ) မြို့နယ်ချင်းဆက်လမ်းများ

စဉ်	လမ်းအမည်	အရှည် (မိုင်-ဖာလုံ)	အမျိုးအစား				မှတ်ချက်
			ကတ္တရာ	ကွန်ကရစ်	ကျောက်ချော	အမာခံလမ်း	
၁	တီးတိန်-တွန်းဇံ-ကျီခါး	၃၈မိုင်၁ဖာလုံ	၂၈မိုင်၆ဖာလုံ	၄မိုင်	၅မိုင်၃ဖာလုံ	-	
၂	တွန်းဇံ-ကျီခါး	၃၂မိုင်	၁၈မိုင်	၁မိုင်၁ဖာလုံ	၁၂မိုင်၇ဖာလုံ	-	
	မြို့နယ်ချုပ်	၇၀မိုင်၁ဖာလုံ	၄၆မိုင်၃ဖာလုံ	၅မိုင်၁ဖာလုံ	၁၈မိုင်၂ဖာလုံ	-	

(ဂ) တံတားများ

(၁) ပေ(၁၈၀)အထက်တံတားများ

စဉ်	တံတားအမည်	အရှည် (ပေ)	အမျိုးအစား	တည်ဆောက်သည့် ခုနှစ်	သွားလာနိုင်သည့် ယာဉ် (ကား/ရထား)	မှတ်ချက်
၁	နတ်ဇန်တံတား	(၄၅၀)	နှစ်လွှာ(၁)ထပ် ဘေလီသံဘောင်တံတား	၂၀၁၆-၂၀၁၇	ကား	
	မြို့နယ်ချုပ်	(၄၅၀)	နှစ်လွှာ(၁)ထပ် ဘေလီသံဘောင်တံတား	၂၀၁၆-၂၀၁၇	ကား	

(၂) ပေ(၁၈၀)အောက်တံတားများ

စဉ်	ပေ(၅၀)မှ (၁၈၀)ရှိ တံတားအမည်	အရှည် (ပေ)	အမျိုးအစား	တည်ဆောက်သည့် ခုနှစ်	သွားလာနိုင်သည့် ယာဉ် (ကား/ရထား)	ပေ(၅၀) အောက် တံတား အရေအတွက်
၁	ဗျဲလ်ကျင်း တံတား	၁၅၀'	သံကူကွန်ကရစ်	၂၀၁၆	ကား	၁၄
	မြို့နယ်ချုပ်	၁၅၀'	သံကူကွန်ကရစ်	၂၀၁၆	ကား	၁၄

(ဃ) လမ်းတံတားသုံးစက်ကိရိယာများ

စဉ်	မြို့နယ်/ မြို့	လမ်းတံတားသုံးစက်ကိရိယာများ				လုပ်သား ဦးရေ
		မြေထိုး စက်	မြေကော် စက်	မြေကြိတ် စက်	မြေသယ် ယာဉ်	
၁	တွန်းဇံမြို့နယ်	မရှိပါ	မရှိပါ	(၁)စီး	(၁)စီး	မရှိပါ
၂	ကျီခါးမြို့	မရှိပါ	မရှိပါ	မရှိပါ	မရှိပါ	မရှိပါ
	မြို့နယ် ချုပ်	မရှိပါ	မရှိပါ	(၁)စီး	(၁)စီး	မရှိပါ

(င) လမ်း/ တံတားအသုံးပြုခကောက်ခံသည့်လုပ်ငန်း

စဉ်	တိုးဂိတ် အမည်	တည်နေရာ	လမ်း/တံတားအရှည်		ကုမ္ပဏီ/အဖွဲ့အစည်း/ လူပုဂ္ဂိုလ်
			မှ	ထိ	
၁	မရှိပါ	မရှိပါ	မရှိပါ	မရှိပါ	မရှိပါ
	မြို့နယ်ချုပ်	မရှိပါ	မရှိပါ	မရှိပါ	မရှိပါ

ဟိုတယ်နှင့် ခရီးသွားလုပ်ငန်း

၃၂။ တွန်းဇံမြို့နယ်ရှိ ဟိုတယ်နှင့်ခရီးသွားလာရေးလုပ်ငန်းနှင့် ပတ်သက်သော အချက်အလက်များမှာ အောက်ပါအတိုင်းဖြစ်ပါသည်-

(က) ဟိုတယ်၊ မိုတယ်၊ အင်း၊ တည်းခိုခန်း

(၁) ဟိုတယ်

စဉ်	ဟိုတယ်အမည်	ဟိုတယ်		အဆင့်	အခန်း ပေါင်း
		နိုင်ငံပိုင်	ပုဂ္ဂလိကပိုင်		
၁	မရှိပါ	မရှိပါ	မရှိပါ	မရှိပါ	မရှိပါ
	မြို့နယ်ချုပ်	-	မရှိပါ	မရှိပါ	မရှိပါ

(၂) ဗိုတယ်၊ အင်း၊ တည်းခိုခန်း

စဉ်	ဗိုတယ်အရေအတွက်	အင်းအရေအတွက်	တည်းခိုခန်းအရေအတွက်
၁	မရှိပါ	မရှိပါ	၁
မြို့နယ်ချုပ်	မရှိပါ	မရှိပါ	၁

(ခ) ကမ်းခြေနှင့် အပန်းဖြေနေရာများ

စဉ်	ကမ်းခြေ/အပန်းဖြေနေရာအမည်	တည်နေရာ
၁	မရှိပါ	မရှိပါ
မြို့နယ်ချုပ်	မရှိပါ	မရှိပါ

သမဝါယမအသင်းများ

၃၃။ တွန်းဇံမြို့နယ်တွင်ရှိသော သမဝါယမအသင်းများမှာ အောက်ပါအတိုင်း ဖြစ်ပါသည်-

စဉ်	မြို့နယ်/မြို့	သမဝါယမအသင်းပေါင်း	သမဝါယမအသင်းစုပေါင်း	မှတ်ချက်
၁	တွန်းဇံမြို့နယ်	၂၇	၁	
၂	ကျီခါးမြို့	၁	မရှိပါ	
မြို့နယ်ချုပ်		၂၈	၁	

စီးပွားရေးဆိုင်ရာ အခြေခံအဆောက်အအုံများ

၃၄။ တွန်းဇံမြို့နယ်တွင်ရှိသော စီးပွားရေးဆိုင်ရာအခြေခံအဆောက်အအုံများမှာ အောက်ပါအတိုင်း ဖြစ်ပါသည်-

(က) ကုမ္ပဏီ၊ ကုန်စည်ခိုင်၊ ပွဲရုံများ၊ဈေးနှင့်ကုန်တိုက်များ

(၁) ကုမ္ပဏီများ

စဉ်	ကုမ္ပဏီအမည်	ဆောင်ရွက်သည့်လုပ်ငန်း	တည်နေရာ
၁	ချင်းသစ္စာကုမ္ပဏီ	ဒေသဖွံ့ဖြိုးရေး	ခေါင်တန်း/လေးဆန်ရပ်ကွက်၊ တွန်းဇံမြို့
၂	လျန်းမုန်ကုမ္ပဏီ	ဒေသဖွံ့ဖြိုးရေး	တီးမန်ကျေးရွာ၊ ကျိခါးမြို့
၃	ဒါရ်ခိုင်ကုမ္ပဏီ	ဒေသဖွံ့ဖြိုးရေး	တွန်းဇံမြို့နယ်၊ ဒါရ်ခိုင်ကျေးရွာ
၄	ခေါလိုင်ကုမ္ပဏီ	ဒေသဖွံ့ဖြိုးရေး	ခေါလိုင်/ရိုးဇန်ရပ်ကွက်၊ တွန်းဇံမြို့
၅	တွန်းဇံကုမ္ပဏီ	ဒေသဖွံ့ဖြိုးရေး	ခေါင်တန်း/လေးဆန်ရပ်ကွက်၊ တွန်းဇံမြို့
၆	စွီးတီးဆဲလ်းကုမ္ပဏီ	ဒေသဖွံ့ဖြိုးရေး	အမှတ်(၂)ရပ်ကွက်၊ ကျိခါးမြို့
၇	Sian Mung Co.ltd	ဒေသဖွံ့ဖြိုးရေး	အမှတ်(၂)ရပ်ကွက်၊ ကျိခါးမြို့
၈	Sian Lian Co.ltd	ဒေသဖွံ့ဖြိုးရေး	အမှတ်(၂)ရပ်ကွက်၊ ကျိခါးမြို့
၉	Sian Siam Co.ltd	ဒေသဖွံ့ဖြိုးရေး	အမှတ်(၂)ရပ်ကွက်၊ ကျိခါးမြို့
စဉ်	ကုမ္ပဏီအမည်	ဆောင်ရွက်သည့်လုပ်ငန်း	တည်နေရာ
၁၀	Solamon Co.ltd	ဒေသဖွံ့ဖြိုးရေး	ခေါင်တန်း/လေးဆန်ရပ်ကွက်၊ တွန်းဇံမြို့
၁၁	Brilliant Trinity	ဒေသဖွံ့ဖြိုးရေး	ခေါလိုင်/ရိုးဇန်ရပ်ကွက်၊ တွန်းဇံမြို့
၁၂	Zoheisa Co.ltd	ဒေသဖွံ့ဖြိုးရေး	ဗျဲလ်ကျင်းကျေးရွာ၊ တွန်းဇံမြို့နယ်
၁၃	Zua Liim Co.ltd	ဒေသဖွံ့ဖြိုးရေး	ခေါင်တန်း/လေးဆန်ရပ်ကွက်၊ တွန်းဇံမြို့
၁၄	Lung len Mual Co.ltd	ဒေသဖွံ့ဖြိုးရေး	ခေါင်တန်း/လေးဆန်ရပ်ကွက်၊ တွန်းဇံမြို့
၁၅	SMC SianSiam Co.ltd	ဒေသဖွံ့ဖြိုးရေး	ဟိုင်ကျင်းကျေးရွာ၊ တွန်းဇံမြို့နယ်

(၂) ကုန်စည်ခိုင်များ

စဉ်	မြို့နယ်/မြို့	ကုန်စည်ခိုင်အမည်	ရောင်းဝယ်သည့်ပစ္စည်းများ	တည်နေရာ
၁	တွန်းဇံမြို့နယ်	မရှိပါ	မရှိပါ	မရှိပါ
၂	ကျိခါးမြို့	မရှိပါ	မရှိပါ	မရှိပါ

(၃) ပွဲရုံများ

စဉ်	မြို့နယ်/မြို့	ပွဲရုံအမည်	ရောင်းဝယ် သည့်ပစ္စည်းများ	တည်နေရာ
၁	တွန်းဇံမြို့နယ်	မရှိပါ	မရှိပါ	မရှိပါ
၂	ကျိုခါးမြို့	မရှိပါ	မရှိပါ	မရှိပါ
မြို့နယ်ချုပ်		မရှိပါ	မရှိပါ	မရှိပါ

(၄) ဈေးများ

စဉ်	မြို့နယ်/မြို့	ဈေးအမည်	တည်နေရာ	မှတ်ချက်
၁	တွန်းဇံမြို့နယ်	မရှိပါ	မရှိပါ	မရှိပါ
၂	ကျိုခါးမြို့	မရှိပါ	မရှိပါ	မရှိပါ
မြို့နယ်ချုပ်		မရှိပါ	မရှိပါ	မရှိပါ

(၅) ကုန်တိုက်များ

စဉ်	မြို့နယ်/မြို့	ကုန်တိုက်အမည်	တည်နေရာ	မှတ်ချက်
၁	တွန်းဇံမြို့နယ်	မရှိပါ	မရှိပါ	မရှိပါ
၂	ကျိုခါးမြို့	မရှိပါ	မရှိပါ	မရှိပါ
မြို့နယ်ချုပ်		မရှိပါ	မရှိပါ	မရှိပါ

(ခ) ဘဏ်များ

စဉ်	မြို့နယ်/မြို့	ဘဏ် ပေါင်း	အစိုးရ ပိုင်	ပုဂ္ဂလိကပိုင်	စုစု ပေါင်း
၁	တွန်းဇံမြို့နယ်	(၁)ခု	အစိုးရ	မရှိပါ	(၁)ခု
၂	ကျိုခါးမြို့	မရှိပါ	မရှိပါ	မရှိပါ	မရှိပါ
မြို့နယ်ချုပ်		(၁)ခု		မရှိပါ	(၁)ခု

(ဂ) စတိုးဆိုင်နှင့် အရောင်းဆိုင်များ

စဉ်	ဆိုင်အမျိုးအစား	အရေအတွက်
၁	စတိုးဆိုင်	၃
၂	ရွှေဆိုင်	မရှိပါ
၃	လျှပ်စစ်ပစ္စည်းဆိုင်	မရှိပါ
၄	ဖုန်း/ဖုန်းပစ္စည်းအရောင်းဆိုင်	၃
၅	စာအုပ်ဆိုင်	မရှိပါ
၆	ဆေးဆိုင်	၁၀
၇	စားသောက်ဆိုင်	၁၃
၈	လက်ဖက်ရည်ဆိုင်	၅
၉	ကုန်မာဆိုင်	၆
၁၀	စိုက်ပျိုးရေးပစ္စည်းဆိုင်	မရှိပါ
၁၁	ဆောက်လုပ်ရေးပစ္စည်းဆိုင်	မရှိပါ
၁၂	ဝန်ဆောင်မှုလုပ်ငန်းဆိုင်	မရှိပါ
၁၃	ဆန်ဆိုင်	၁၃
၁၄	အဝတ်အထည်ဆိုင်	၉
၁၅	နိဗ္ဗန်ကုန်ဆိုင်	မရှိပါ
	မြို့နယ်ချုပ်	၆၂

စည်ပင်သာယာရေးလုပ်ငန်းများ

၃၅။ တွန်းဇံမြို့နယ်၏ စည်ပင်သာယာရေးလုပ်ငန်းများမှာ အောက်ပါအတိုင်းဖြစ်ပါသည်-

(က) ဈေးလုပ်ငန်း

စဉ်	မြို့နယ်/မြို့	ဈေးအမည်	ဆိုင်ခန်းအရေအတွက်	နိုင်ငံပိုင်	ပုဂ္ဂလိကပိုင်	တည်နေရာ
၁	တွန်းဇံမြို့နယ်	မရှိပါ	မရှိပါ	မရှိပါ	မရှိပါ	မရှိပါ
၂	ကျိုခါးမြို့	မရှိပါ	မရှိပါ	မရှိပါ	မရှိပါ	မရှိပါ

မြို့နယ်ချုပ်	မရှိပါ	မရှိပါ	မရှိပါ	မရှိပါ	မရှိပါ
---------------	--------	--------	--------	--------	--------

(ခ) သောက်သုံးရေရရှိရေးလုပ်ငန်း

စဉ်	မြို့နယ်/မြို့	စက်ရုံအမည်	တည်နေရာ	အမျိုးအစား	တစ်ရက်ထုတ်လုပ်မှု (ဂါလံ)	ဖြန့်ဖြူးနိုင်မှု (အိမ်ခြေ)
၁	တွန်းဇံမြို့နယ်	မရှိပါ	မရှိပါ	မရှိပါ	မရှိပါ	မရှိပါ
၂	ကျိခါးမြို့	မရှိပါ	မရှိပါ	မရှိပါ	မရှိပါ	မရှိပါ
	မြို့နယ်ချုပ်	မရှိပါ	မရှိပါ	မရှိပါ	မရှိပါ	မရှိပါ

(ဂ) သန့်ရှင်းရေးလုပ်ငန်း

စဉ်	မြို့နယ်/မြို့	သန့်ရှင်းရေးသုံးစက်ကိရိယာများ(စီး)				လုပ်သားဦးရေ
		သန့်ရှင်းရေးယာဉ်	မိလ္လာယာဉ်	ဖုန်စုပ်စက်	ရေစုပ်စက်	
၁	တွန်းဇံမြို့နယ်	(၁)စီး	မရှိပါ	မရှိပါ	မရှိပါ	မရှိပါ
၂	ကျိခါးမြို့	(၁)စီး	မရှိပါ	မရှိပါ	မရှိပါ	မရှိပါ
	မြို့နယ်ချုပ်	(၂)စီး	မရှိပါ	မရှိပါ	မရှိပါ	မရှိပါ

(ဃ) လမ်း/တံတားလုပ်ငန်း

(၁) လမ်းလုပ်ငန်း

စဉ်	မြို့နယ်/မြို့	လမ်းပေါင်း (လမ်း)	စုစုပေါင်းလမ်းအရှည် (မိုင်)	ကတ္တရာလမ်းပေါင်း		ကျောက်ခင်းလမ်းပေါင်း		မြေသားလမ်းပေါင်း	
				ပေ	မီတာ	ပေ	မီတာ	ပေ	မီတာ
၁	တွန်းဇံမြို့နယ်	၂၀	၁၅/၁မိုင်	၄	၃/၇မိုင်	၄	(၇) ဖာလုံ	၁၂	၁၀/၃ မိုင်
၂	ကျိခါးမြို့	၃၁	၆/၇မိုင်	၂	၂ ဖာလုံ	၁၄	၁/၃မိုင်	၁၅	၅/၂မိုင်



မြို့နယ် ချုပ်	မရှိပါ	မရှိပါ	၃	၃	မရှိပါ	မရှိပါ
----------------	--------	--------	---	---	--------	--------

(ခ) မီဒီယာလုပ်ငန်းများ

စဉ်	မြို့နယ်/မြို့	သတင်းစာ/ ဂျာနယ်အမည်	တစ်ရက်/ တစ်ပတ် ထုတ်စောင်ရေ	ထုတ်ဝေသည့် အဖွဲ့အစည်း	ဖြန့်ဝေ သည့် စောင်ရေ
၁	တွန်းဇံမြို့နယ်	မရှိပါ	မရှိပါ	မရှိပါ	မရှိပါ
၂	ကျိခါးမြို့	မရှိပါ	မရှိပါ	မရှိပါ	မရှိပါ
မြို့နယ်ချုပ်		မရှိပါ	မရှိပါ	မရှိပါ	မရှိပါ

ပြည်တွင်းအသားတင်ထုတ်လုပ်မှုနှင့် ဝန်ဆောင်မှုတန်ဖိုး

၃၇။ တွန်းဇံမြို့နယ်၏ ပြည်တွင်းအသားတင်ထုတ်လုပ်မှုနှင့် ဝန်ဆောင်မှု တန်ဖိုးကို အောက်ပါအတိုင်း ဖော်ပြအပ်ပါသည်-

ကျပ်သန်းပေါင်း

စဉ်	အကြောင်း အရာ	၂၀၁၇-၂၀၁၈ အသားတင် ထုတ်လုပ်မှု တန်ဖိုး	၂၀၁၈-၂၀၁၉ ရည်မှန်းချက် တန်ဖိုး	၂၀၁၈-၂၀၁၉ခုနှစ် ဆောင်ရွက်နိုင်မှု		
				တန်ဖိုး	အကောင် အထည် ဖော်နိုင်မှု	တိုးတက် မှု%
၁	ထုတ်လုပ်မှုတန်ဖိုး	၅၁၆၅.၂	၁၉၈၉၁.၆	၆၄၂၆.၀	၃၂.၃%	၂၄.၄%
၂	ဝန်ဆောင်မှု	၂၂၈၆.၅	၄၄၇၅.၁	၂၅၃၉.၈	၅၆.၈%	၁၁.၁%
၃	ကုန်သွယ်မှုတန်ဖိုး	၁၃၉၇.၅	၄၄၉၄.၇	၁၇၁၃.၁	၃၈.၁%	၂၂.၆%
၄	အသားတင်ထုတ် လုပ်မှုနှင့်ဝန်ဆောင် မှုတန်ဖိုး	၈၈၄၉.၂	၂၈၈၆၁.၄	၁၀၆၇၈.၈	၃၇.၀%	၂၀.၇%

လူတစ်ဦးချင်းဝင်ငွေ

၃၈။ တွန်းခံမြို့နယ်၏ တစ်ဦးချင်းဝင်ငွေကို အောက်ပါအတိုင်း ဖော်ပြအပ်ပါသည်- ကျပ်

စဉ်	၂၀၁၆-၁၇	၂၀၁၇-၁၈	၂၀၁၈-၁၉
၁	၈၁၄၈၉၇	၉၂၆၅၄၈	-

အသက်မွေးဝမ်းကျောင်းလုပ်ငန်းအလိုက် အလုပ်လုပ်သူဦးရေ

၃၉။ တွန်းခံမြို့နယ်၏ အသက်မွေးဝမ်းကျောင်းလုပ်ငန်းအလိုက် အလုပ် လုပ်ကိုင်သူဦးရေမှာ အောက်ပါအတိုင်းဖြစ်ပါသည်-

စဉ်	မြို့နယ်/မြို့	အစိုးရဝန်ထမ်း	ဝန်ဆောင်မှု	စိုက်ပျိုးရေး	မွေးမြူရေး	အရောင်း အဝယ်	စက်မှုလက်မှု	ရေလုပ်ငန်း	ကျွန်း	အခြား	စုစုပေါင်း
၁	တွန်းခံမြို့နယ်	၁၃၆၁	၉၀	၇၅၀၀	၆၀၀	၂၀၀	မရှိပါ	မရှိပါ	၁၇၃၀	၅၅၀	၁၂၀၃၁
၂	ကျိခါးမြို့	၁၃၇	မရှိပါ	၈၈	၃၀	၂၀	မရှိပါ	မရှိပါ	၂၂၀	၅၇၀	၁၀၆၅
	မြို့နယ်ချုပ်	၁၄၉၈	၉၀	၇၅၈၈	၆၃၀	၂၂၀	မရှိပါ	မရှိပါ	၁၉၅၀	၁၁၂၀	၁၃၀၉၆

**အလုပ်လုပ်နိုင်သူဦးရေနှင့် အလုပ်လက်မဲ့ဦးရေ**

၄၀။ တွန်းဇံမြို့နယ်တွင်ရှိသော အလုပ်လုပ်နိုင်သူဦးရေနှင့် အလုပ်လက်မဲ့ဦးရေနှုန်းကို အောက်ပါအတိုင်း ဖော်ပြအပ်ပါသည်-

စဉ်	မြို့နယ်/မြို့	အလုပ်လုပ်နိုင်သူဦးရေ	လုပ်ငန်းခွင်ရှိလုပ်သားဦးရေ	အလုပ်လက်မဲ့ဦးရေ	အလုပ်လက်မဲ့ရာခိုင်နှုန်း
၁	တွန်းဇံမြို့နယ်	၁၂၀၁၃	၈၉၉၃	၁၉၅၅	၂၁.၇%
၂	ကျိခါးမြို့	၁၀၆၅	၇၂၅	၂၇၈	၃၇.၈%
	မြို့နယ်ချုပ်	၁၃၀၇၈	၉၇၁၈	၂၂၃၃	၂၂.၉%

**အခန်း(၇)**

**လူမှုရေးဆိုင်ရာအချက်အလက်များ**

**ပညာရေးကဏ္ဍ**

၄၁။ တွန်းဇံမြို့နယ်တွင်ရှိသော ပညာရေးဆိုင်ရာအချက်အလက်များကို အောက်ပါအတိုင်းဖော်ပြအပ်ပါသည်-

**(က) အဆင့်မြင့်ပညာ**

စဉ်	တက္ကသိုလ်/ကောလိပ်/သိပ္ပံကျောင်းအမည်	တည်နေရာ	အကျယ်အဝန်း (ဧက)	ဆရာ/ဆရာမဦးရေ	ကျောင်းသား/သူ ဦးရေ	ဆရာနှင့်ကျောင်းသားအချိုး
၁	မရှိပါ	မရှိပါ	မရှိပါ	မရှိပါ	မရှိပါ	မရှိပါ
	မြို့နယ်ချုပ်	မရှိပါ	မရှိပါ	မရှိပါ	မရှိပါ	မရှိပါ

(ခ) အခြေခံပညာ

(၁) အထကကျောင်းများ

စဉ်	ကျောင်းအမည်	တည်နေရာ	အကျယ်အဝန်း (ဧက)	ဆရာ/ဆရာမ ဦးရေ	ကျောင်းသား / သူဦးရေ	ဆရာနှင့် ကျောင်းသားအချိုး
၁	အထက-တွန်းဇံ	တွန်းဇံမြို့၊ ခေါင်ဇန်/လေးဆန်ရပ်ကွက်	၁၅.၂	၄၃	၉၅၂	၁:၂၂
၂	အထက-ကျိခါး	ကျိခါး	၁၀.၉၆၁	၁၈	၅၃၅	၁:၂၉
၃	အထက-တီးမန်	တီးမန်	၁၅.၂၈	၁၆	၂၆၁	၁:၁၆
၄	အထက-ဒါရ်ခိုင်း	ဒါရ်ခိုင်း	၅.၄၈	၁၇	၂၇၈	၁:၁၆
၅	အထက-ဟိုင်ကျင်း	ဟိုင်ကျင်း	၁၃.၇၈	၁၇	၂၃၉	၁:၁၄
၆	အထက-ခွမ်နွဲ့	ခွမ်နွဲ့	၇.၇၅	၂၈	၅၂၁	၁:၁၈
၇	အထက-တီးစွီ	တီးစွီ	၆.၇၁	၁၈	၁၉၄	၁:၁၀
၈	အထက-မွာလ်ပီး	မွာလ်ပီး	၇.၅၀	၁၄	၂၁၇	၁:၁၅
မြို့နယ်ချုပ်			၈၂.၆၆၁	၁၇၁	၃၁၉၇	၁:၁၈

(၂) အထကကျောင်းခွဲများ

စဉ်	ကျောင်းအမည်	တည်နေရာ	အကျယ်အဝန်း (ဧက)	ဆရာ/ဆရာမ ဦးရေ	ကျောင်းသား / သူဦးရေ	ဆရာနှင့် ကျောင်းသား အချိုး
၁	ထ(ခွဲ)ဖိုင်တူ	ဖိုင်တူ	၇.၇၅	၂၂	၂၂၉	၁:၁၀
၂	ထ(ခွဲ)တီးဂဲလ်	တီးဂဲလ်	၂.၈၁	၁၆	၂၈၄	၁:၁၇
၃	ထ(ခွဲ)ရှာလ်ထော်ဇန်	ရှာလ်ထော်	၁၁.၁၇	၁၆	၃၁၉	၁:၁၉
မြို့နယ်ချုပ်			၂၁.၇၃	၅၄	၈၃၂	၁:၁၅

(၃) အလကကျောင်းများ

စဉ်	ကျောင်းအမည်	တည်နေရာ	အကျယ်အဝန်း (ဧက)	ဆရာ/ဆရာမ ဦးရေ	ကျောင်းသား/သူဦးရေ	ဆရာနှင့် ကျောင်းသား အချိုး
၁	အလက-ကန်ဆောက်ဇန်	ကန်ဆောက်ဇန်	၅.၂၀	၁၃	၉၉	၁:၇
၂	အလက-ကြာအိုလင်	ကြာအိုလင်	၃.၀၉	၁၄	၁၄၅	၁:၁၀
၃	အလက-စိန်းပျံလ်	စိန်းပျံလ်	၁၀	၁၄	၁၂၀	၁:၈
၄	အလက-ဆာလ်ဇန်	ဆာလ်ဇန်	၅.၁၇	၁၃	၁၆၅	၁:၁၂
၅	အလက-ဆဲလ်ဘုန်း	ဆဲလ်ဘုန်း	၅.၅၁	၁၀	၆၄	၁:၆
၆	အလက-ဇမ်းပီး	ဇမ်းပီး	၅.၀၄	၁၂	၁၅၉	၁:၁၃
၇	အလက-တိုးခိန်	တိုးခိန်	၅.၂၅	၈	၁၁၂	၁:၁၄
၈	အလက-တိုးခိန်ဇန်	တိုးခိန်ဇန်	၉.၀၉	၁၃	၉၉	၁:၇
၉	အလက-တုံးတွောင်	တုံးတွောင်	၂.၀၈	၁၃	၁၁၂	၁:၈
၁၀	အလက-ဒါရီခိုင်း(သစ်)	ဒါရီခိုင်း(သစ်)	၂.၈၁	၉	၈၅	၁:၉
၁၁	အလက-ဗိုင်းဗက်	ဗိုင်းဗက်	၅.၅၁	၉	၁၆၁	၁:၁၇
၁၂	အလက-ဘဝီး	ဘဝီး	၅.၁၃	၁၃	၈၁	၁:၆
၁၃	အလက-ဘာလ်းဘီလ်	ဘာလ်းဘီလ်	၉.၇၅	၉	၁၃၅	၁:၁၅
၁၄	အလက-လုံတပ်	လုံတပ်	၄.၁၃	၁၀	၁၂၉	၁:၁၂
၁၅	အလက-ဟန်ကင်	ဟန်ကင်	၃.၃၂	၁၄	၉၇	၁:၆
၁၆	အလက-ဟိန်ဇန်	ဟိန်ဇန်	၄.၀၅	၁၄	၁၅၂	၁:၁၀
<b>မြို့နယ်ချုပ်</b>			<b>၈၅.၁၃</b>	<b>၁၈၈</b>	<b>၁၉၁၅</b>	<b>၁၆:၁၀</b>

(၄) အလကကျောင်းခွဲများ

စဉ်	ကျောင်းအမည်	တည်နေရာ	အကျယ်အဝန်း (ဧက)	ဆရာ/ဆရာမ ဦးရေ	ကျောင်းသား/ သူဦးရေ	ဆရာနှင့် ကျောင်းသား အချိုး
၁	လ(ခွဲ)- တွန်းဇံ	တွန်းဇံ	၆.၁၄	၈	၁၄၇	၁:၁၈
၂	လ(ခွဲ)- ဆောင်းပက်	ဆောင်းပက်	၁.၆၈	၆	၇၇	၁:၁၂
၃	လ(ခွဲ)- ဆိုင်ပီးမွာလ်	ဆိုင်ပီးမွာလ်	၂.၈၁	၆	၄၇	၁:၇
၄	လ(ခွဲ)- ထာအိုထယ်	ထာအိုထယ်	၃.၂၁	၈	၄၇	၁:၅
၅	လ(ခွဲ)- မဒမ်	မဒမ်	၂.၁၅	၈	၃၃	၁:၄
မြို့နယ်ချုပ်			၁၅.၉၉	၃၆	၃၅၁	၁:၉

(၅) မူလတန်းလွန်ကျောင်းများ

စဉ်	မြို့နယ်/မြို့	ကျောင်းအရေအတွက်	ဆရာ/ ဆရာမ ဦးရေ	ကျောင်းသား/ သူဦးရေ	ဆရာနှင့် ကျောင်းသား အချိုး
၁	တွန်းဇံမြို့နယ်	(၁၂)ကျောင်း	၆၄	၇၈၅	၁:၁၂
၂	ကျိခါးမြို့	မရှိပါ	မရှိပါ	မရှိပါ	မရှိပါ
မြို့နယ်ချုပ်		(၁၂)ကျောင်း	၆၄	၇၈၅	၁:၁၂

(၆) အမကကျောင်းများ

စဉ်	ကျောင်းအရေအတွက်	ဆရာ/ ဆရာမ ဦးရေ	ကျောင်းသား/ သူဦးရေ	ဆရာနှင့် ကျောင်းသား အချိုး	
၁၆	(၄၇)ကျောင်း	၁၄၈	၁၃၀၀	၁:၈	
မြို့နယ်ချုပ်		(၄၇)ကျောင်း	၁၄၈	၁၃၀၀	၁:၈

(၇) အမက(ခွဲ)ကျောင်းများ

စဉ်	ကျောင်း အရေအတွက်	ဆရာ/ ဆရာမ ဦးရေ	ကျောင်းသား/ သူဦးရေ	ဆရာနှင့် ကျောင်းသား အချိုး
၁	(၇)ကျောင်း	၉	၂၀၃	၁:၃၃
မြို့နယ်ချုပ်	(၇)ကျောင်း	၉	၂၀၃	၁:၃၃

(ဂ) မူလတန်းကြိုကျောင်း

စဉ်	ကျောင်းအမည်	တည်နေရာ	ဆရာ/ ဆရာမ ဦးရေ	ကျောင်း သား/ သူဦးရေ	အချိုး
၁	အလက-ရှာလ်ထော်ဇန်	ရှာလ်ထော်ဇန်	၂	၂၅	၁:၁၂
၂	အလက-စိန်းပျာလ်	စိန်းပျာလ်	၁	၂၂	၁:၂၂
၃	မူလွန်-အန်းလွန်	အန်းလွန်	၁	၁၂	၁:၁၂
၄	မူလွန်-မွာလ်ပီး	မွာလ်ပီး	၁	၁၁	၁:၁၁
၅	အမက-ဂဲလ်မွာလ်	ဂဲလ်မွာလ်	၁	၇	၁:၇
၆	အမက-နတ်ဇန်	နတ်ဇန်	မရှိပါ	၁၄	၁:၀
မြို့နယ်ချုပ်			၆	၉၁	၁:၁၅

(ဃ) ဘုန်းတော်ကြီးသင် ပညာရေးကျောင်း

စဉ်	ကျောင်းအမည်	တည်နေရာ	ဆရာ/ ဆရာမ ဦးရေ	ကျောင်းသား/ သူဦးရေ	အချိုး
၁	ဘုန်းတော်ကြီးကျောင်း	တွန်းဇံ	၅	၆၈	၁:၁၃
မြို့နယ်ချုပ်			၅	၆၈	၁:၁၃

(င) ကျောင်းနေအရွယ်ကလေးများ ကျောင်းအပ်နှံမှု

စဉ်	မြို့နယ်/မြို့	(၅)နှစ်ပြည့်ကလေး			ကျောင်းအပ်နှံမှု			ကျောင်းအပ်နှံမှု %
		ကျား	မ	ပေါင်း	ကျား	မ	ပေါင်း	
၁	တွန်းဇံမြို့နယ်	၅၇၀	၅၇၄	၁၁၄၄	၄၇၁	၄၈၅	၉၅၆	၈၃.၅၆%
၂	ကျိုခါးမြို့	၃၄	၆၁	၉၅	၃၂	၂၃	၅၅	၅၇.၈၉%
	မြို့နယ်ချုပ်	၆၀၄	၆၃၅	၁၂၃၉	၅၀၃	၅၀၈	၁၀၁၁	၈၁.၆၀%

(စ) တက္ကသိုလ်ဝင်တန်း အောင်မြင်မှု

စဉ်	မြို့နယ်/မြို့	၂၀၁၇-၂၀၁၈ ခုနှစ်				၂၀၁၈-၂၀၁၉ ခုနှစ်			
		စာရင်းရှိ	ဖြေဆို	အောင်မြင်	ရာခိုင်နှုန်း	စာရင်းရှိ	ဖြေဆို	အောင်မြင်	ရာခိုင်နှုန်း
၁	တွန်းဇံမြို့နယ်	၂၈၃	၂၃၄	၃၆	၁၅.၃၈%	၁၈၂	၁၅၃	၁၈	၁၁.၇၆%
၂	ကျိုခါးမြို့	၂၅၆	၂၀၅	၂၅	၁၂.၁၉%	၂၁၅	၁၈၄	၄၀	၂၁.၇၄
	မြို့နယ်ချုပ်	၅၃၉	၂၃၉	၆၁	၁၃.၄၀%	၃၉၇	၃၃၇	၅၈	၁၇.၂၁

(ဆ) စာတတ်မြောက်မှုရာနှုန်း

စဉ်	မြို့နယ်/မြို့	မြို့နယ်လူ	(၁၅)နှစ်အထက်	စာတတ်မြောက်	စာတတ်မြောက်မှု
-----	----------------	------------	--------------	-------------	----------------

		ဦးရေ	လူဦးရေ	ကံ ဦးရေ	နှုန်း%
၁	တွန်းခံမြို့နယ်	၃၃၃၈၀	၁၀၀၄၇	၁၀၀၂၈	၉၉.၈၁%
၂	ကျိခါးမြို့	၂၆၁၇	၁၀၀၇	၁၃၈၇	၇၂.၆၀%
	မြို့နယ် ချုပ်	၃၅၉၉၇	၁၁၀၅၄	၁၁၄၁၅	၃၄.၉၆%

(ဇ) သင်ကြားမှု၊ သင်ယူမှု၊ အထောက်အကူပြု စာသင်ခန်းများ ဖွင့်လှစ်နိုင်မှု အခြေအနေ

(၁) အထက ကျောင်းများ

စဉ်	မြို့နယ်/မြို့	အထက်တန်းကျောင်း					
		စာရင်းရှိ	Media တပ်ပြီး	3PLT တပ်ပြီး	2PLT တပ်ပြီး	1PLT တပ်ပြီး	ပေါင်း
၁	တွန်းခံမြို့နယ်	၇	၁	၆	မရှိပါ	မရှိပါ	၇
၂	ကျိခါးမြို့	၁	၁		မရှိပါ	မရှိပါ	၁
	မြို့နယ် ချုပ်	၈	၂	၆	မရှိပါ	မရှိပါ	၈

(၂) အလက ကျောင်းများ

စဉ်	မြို့နယ်/မြို့	အလယ်တန်းကျောင်း					
		စာရင်းရှိ	Media တပ်ပြီး	3PLT တပ်ပြီး	2PLT တပ်ပြီး	1PLT တပ်ပြီး	ပေါင်း
၁	တွန်းခံမြို့နယ်	၁၉	မရှိပါ	မရှိပါ	၄	၁၅	၁၉
၂	ကျိခါးမြို့	-	မရှိပါ	မရှိပါ	မရှိပါ	-	-
	မြို့နယ်ချုပ်	၁၉	မရှိပါ	မရှိပါ	၄	၁၅	၁၉

(၃) အမက ကျောင်းများ

စဉ်	မြို့နယ်/မြို့	မူလတန်းကျောင်း
-----	----------------	----------------

		စာရင်းရှိ	Media တပ်ပြီး	3PLT တပ်ပြီး	2PLT တပ်ပြီး	1PLT တပ်ပြီး	ပေါင်း
၁	တွန်းခံမြို့နယ်	၆၉	မရှိပါ	မရှိပါ	မရှိပါ	၆၉	၆၉
၂	ကျိခါးမြို့	၂	မရှိပါ	မရှိပါ	မရှိပါ	၂	၂
	မြို့နယ် ချုပ်	၇၁	မရှိပါ	မရှိပါ	မရှိပါ	၇၁	၇၁

(ဈ) စာကြည့်တိုက်များ ဖွင့်လှစ်နိုင်မှု

စဉ်	မြို့နယ်/မြို့	အုပ်ချုပ်ရေး	ပညာရေး	ပြန်ဆက်	ဘုန်းကြီးကျောင်း	အခြား	ပေါင်း
၁	တွန်းခံမြို့နယ်	၁	၈၈	၁၅	၁	မရှိပါ	၁၀၅
၂	ကျိခါးမြို့	၁	၁	၁	မရှိပါ	မရှိပါ	၃
	မြို့နယ် ချုပ်	၂	၈၉	၁၆	၁	မရှိပါ	၁၀၈

ကျန်းမာရေးကဏ္ဍ

၄၂။ တွန်းခံမြို့နယ်၏ ကျန်းမာရေးကဏ္ဍဆိုင်ရာ အချက်အလက်များမှာ အောက်ပါအတိုင်းဖြစ်ပါသည်-

(က) ဆေးရုံများ

စဉ်	ဆေးရုံအမည်	တည်နေရာ	အစိုးရ/ပုဂ္ဂလိက	ကုတင်အရေအတွက်
၁	မြို့နယ် ပြည်သူ့ဆေးရုံ	တွန်းခံမြို့	အစိုးရ	၂၅
၂	တိုက်နယ်ဆေးရုံ	ကျိခါးမြို့	အစိုးရ	၁၆
	မြို့နယ် ချုပ်		၂	၄၁

(ခ) ဆေးပေးခန်းများ

စဉ်	ဆေးပေးခန်း အမည်	တည်နေရာ	အစိုးရ/ ပုဂ္ဂလိက	ကုသသည့် ရောဂါအမျိုးအစား
၁	RHC	ခေါင်တန်း/လေးဆန်	အစိုးရ	ငှက်ဖျားရောဂါ
၂	SRHC	ခေါင်တန်း/လေးဆန်	အစိုးရ	ငှက်ဖျားရောဂါ
မြို့နယ် ချုပ်		၂		

(ဂ) ကျေးလက်ကျန်းမာရေးဌာန/ဌာနခွဲ

စဉ်	ကျေးလက်ကျန်းမာရေး ဌာနအမည်	တည်နေရာ
၁	RHC အန်းလွန်	အန်းလွန်
၂	RHC ဟန်ကင်	ဟန်ကင်
၃	RHC ဒါရ်ခိုင်း	ဒါရ်ခိုင်း
၄	RHC တွီးမို	တွီးမို
၅	RHC တွီးမန်	တွီးမန်
၆	RHC ကျီခါးမြို့	အမှတ်(၂)ကျီခါးမြို့
၇	RHC ဖိုင်တူ	ဖိုင်တူ
၈	RHC ဟိုင်ကျင်း	ဟိုင်ကျင်း
၉	SRHC မွာလ်ပီး	မွာလ်ပီး
၁၀	SRHC ဆဲနမ်	ဆဲနမ်
၁၁	SRHC မွာလ်ကွေး	ဖိုင်တူ
၁၂	SRHC နတ်ဇော်(၁)	ဆာလ်ဇော်
၁၃	SRHC စိန်းပျဲလ်	စိန်းပျဲလ်
၁၄	SRHC ခွမ်နွေး	ခွမ်နွေး
၁၅	SRHC ဘာလ်းဘီလ်	ဘာလ်းဘီလ်

၁၆	SRHC တွီးဂဲလ်(စိန်းတူမ်း)	တွီးဂဲလ်(စိန်းတူမ်း)
၁၇	SRHC ကြာအိုလင်	ကြာအိုလင်
၁၈	SRHC ဘပီး	ဘပီး
၁၉	SRHC ဇမ်းပီး	ဇမ်းပီး
၂၀	SRHC ခေါဘဲမ်း	ခေါဘဲမ်း
<b>စဉ်</b>	<b>ကျေးလက်ကျန်းမာရေး ဌာနအမည်</b>	<b>တည်နေရာ</b>
၂၁	SRHC ဘွာလ်းတာလ်	ဟိုင်ကျင်း
၂၂	SRHC တုန်ကျင်း	တုန်ကျင်း
၂၃	SRHC ဆောင်းဘဲမ်း	ဆောင်းဘဲမ်း
၂၄	SRHC ပန်မွာလ်	ပန်မွာလ်
၂၅	SRHC ဆက်ပီး	ဆက်ပီး
၂၆	SRHC တွီးဗျာလ်းဇန်	တွီးဗျာလ်းဇန်
၂၇	SRHC ဗိုက်ဗက်	ဗိုက်ဗက်
၂၈	SRHC တွီးခီးယန်း	တွီးခီးယန်း
၂၉	SRHC ကန့်ဆောက်ဇန်	ကန့်ဆောက်ဇန်
၃၀	SRHC ဆောင်းဟွေ့	ဆောင်းဟွေ့
၃၁	SRHC ဆိုင်ပီးမွာလ်	ဆိုင်ပီးမွာလ်
၃၂	SRHC ဘွောင်မွာလ်	ဘွောင်မွာလ်
၃၃	SRHC ဆဲလ်ဘုန်း	ဆဲလ်ဘုန်း
၃၄	SRHC လိန်ထုတ်	လိန်ထုတ်
၃၅	SRHC မာအိုဝမ်	မာအိုဝမ်
၃၆	SRHC ခွေဗွမ်း	ခွေဗွမ်း
၃၇	SRHC လုံတပ်	လုံတပ်
၃၈	SRHC ဆာလ်ဇန်	ဆာလ်ဇန်

၃၉	SRHC တွီးတူမ်း	တွီးတူမ်း
၄၀	SRHC တုံးတွောင်	တုံးတွောင်
မြို့နယ် ချုပ်		၄၀

(ဃ) ကျန်းမာရေးစောင့်ရှောက်မှု

စဉ်	မြို့နယ်/မြို့	လူဦးရေ	ဆရာဝန်မှ ကျန်းမာရေး စောင့်ရှောက်မှုနှုန်း		သူနာပြုမှ ကျန်းမာရေး စောင့်ရှောက်မှုနှုန်း		လက်ထောက် ကျန်းမာရေးမှူးမှ ကျန်းမာရေး စောင့်ရှောက်မှုနှုန်း	
			ဆရာဝန် ဦးရေ	ဆရာဝန် နှင့် လူဦးရေ အချိုး	သူနာပြု ဦးရေ	သူနာပြုနှင့် လူဦးရေ အချိုး	လ/ထ ကျန်းမာရေးမှူး ဦးရေ	လ/ထ ကျန်းမာရေးမှူးနှင့် လူဦးရေ အချိုး
၁	တွန်းဇံမြို့နယ်	၃၃၃၈၀	၂	၁:၁၆၆၉၀	၁၁	၁:၃၀၃၄	၂	၁:၁၆၆၉၀
၂	ကျိခါးမြို့	၂၆၁၇	၁	၁:၂၆၁၇	၅	၁:၅၂၃	၂	၁:၁၃၀၈
	မြို့နယ်ချုပ်	၃၅၉၉၇	၃	၁:၁၁၉၉၉	၁၆	၁:၂၂၄၉	၄	၁:၈၉၉၉

(င) ဒေသတွင်းအများဆုံးဖြစ်တတ်သောရောဂါများ

စဉ်	မြို့နယ်/မြို့	ရောဂါအမျိုးအစား									
		ငှက်ဖျား		ဝမ်းလျှော		တီဘီ		ဝမ်းကိုက်		အသည်းရောင်	
		ဖြစ်	သေ	ဖြစ်	သေ	ဖြစ်	သေ	ဖြစ်	သေ	ဖြစ်	သေ
၁	တွန်းဇံမြို့နယ်	၁	မရှိပါ	၅၂၁	မရှိပါ	၁၇	၁	၂၅	မရှိပါ	၆	မရှိပါ
၂	ကျိခါးမြို့	မရှိပါ	မရှိပါ	၂၀	မရှိပါ	မရှိပါ	မရှိပါ	၁၈	မရှိပါ	၁	မရှိပါ
	မြို့နယ်ချုပ်	၁	မရှိပါ	၅၄၁	မရှိပါ	၁၇	၁	၄၃	မရှိပါ	၇	မရှိပါ

(စ) HIV/AIDS -ရောဂါ ဖြစ်ပွား/ သေဆုံးဦးရေ

စဉ်	မြို့နယ်/မြို့	၂၀၁၇-၂၀၁၈		၂၀၁၈-၂၀၁၉	
		ဖြစ်	သေ	ဖြစ်	သေ

၁	တွန်းခံမြို့နယ်	မရှိပါ	မရှိပါ	၃	မရှိပါ
၂	ကျိခါးမြို့	မရှိပါ	မရှိပါ	မရှိပါ	မရှိပါ
မြို့နယ်ချုပ်		မရှိပါ	မရှိပါ	၃	မရှိပါ

(ဆ) ကျန်းမာရေးဆိုင်ရာ ညွှန်းကိန်းများ

စဉ်	မြို့နယ်/မြို့	မိခင် ဦးရေ	ကလေး ဦးရေ	လူ(၁၀၀၀)လျှင်			
				မွေးနှုန်း	မိခင်သေနှုန်း	မွေးကင်းစ ကလေးသေနှုန်း	ကိုယ်ဝန်ပျက် နှုန်း
၁	တွန်းခံမြို့နယ်	၇၀၀	၆၈၃	၂၁.၇၁	၂.၉၂	၂၀.၄၉	၄.၃၂
၂	ကျိခါးမြို့	၁၇၀	၁၂၄	၃၀.၈၃	မရှိပါ	၄.၃၉	၆.၇၇
မြို့နယ်ချုပ်		၈၇၀	၈၀၇	၂၄.၁၆	၂.၄၇	၂၁.၀၆	၄.၆

လူမှုရေးအသင်းအဖွဲ့များ

၄၃။ မြို့နယ်ရှိ လူမှုရေးအသင်းအဖွဲ့များဆိုင်ရာ အချက်အလက်များမှာ အောက်ပါအတိုင်းဖြစ်ပါသည်-

(က) INGO

စဉ်	INGO အမည်	ရုံး/ ရုံးခွဲတည်နေရာ	ဆောင်ရွက်သည့် လုပ်ငန်း
-----	--------------	----------------------	------------------------

(၁)	ဂရက်	ခေါ်ဝန်/လေးဆန်	ချေးငွေထုတ်ပေးခြင်း
(၂)	MCC	ခေါ်ဝန်/လေးဆန်	ငှက်ဖျားတိုက်ဖျက်ရေး
(၃)	KMSS	ခေါ်ဝန်/လေးဆန်	ကလေးသူငယ်များပြုစောင့်ရှောက်ခြင်း
(၄)	အရှုဏ်ဦး	ခေါ်ဝန်/ရိုးဇန်	စိုက်ပျိုးရေး၊မွေးမြူရေးလမ်းတံတား
(၅)	မာလင်	ခေါ်ဝန်/ရိုးဇန်	ပြည်သူလူထုကျန်းမာရေး
မြို့နယ် ချုပ်			

(ခ) NGO (ဦးရေ)

စဉ်	မြို့နယ်/မြို့	အချိုးသမီး ရေးရာ	မိခင်/ကလေးအသင်း	စစ်မှုထမ်း ဟောင်း	ကြက်ခြေနီ	အရံမီးသတ်
၁	တွန်းဇံမြို့နယ်	၂၆၆၈	၂၁၁၈	၇၀	၄၀	၂၆၁
၂	ကျီခါးမြို့	၂၀၀	၂၀၀	၈	၂၀	၅၀
မြို့နယ် ချုပ်		၂၈၆၈	၂၃၁၈	၇၈	၆၀	၃၁၁

(ဂ) အသင်းအဖွဲ့များ

စဉ်	အသင်းအဖွဲ့ အမည်	ရုံး/ ရုံးခွဲ တည်နေရာ	မှတ်ပုံ တင် အမှတ်	ဆောင်ရွက် သည့် လုပ်ငန်း
၁	ဖွာလ်ဗားစိတ်တူကိုယ်တူ	ခေါ်ဝန်/လေးဆန်	၀၀၀၁/၂၀၁၅	ပြည်သူ့အကျိုးပြုလုပ်ငန်း
၂	ဇိုမျိုးနွယ်စုစည်းလုံးညီညွတ်ရေး	ခေါ်ဝန်/လေးဆန်	၀၀၀၂/၂၀၁၅	ပြည်သူ့အကျိုးပြုလုပ်ငန်း
၃	ဟန်ဟီအိလ်ဆွေမျိုးစု	ခေါ်ဝန်/လေးဆန်	၀၀၀၃/၂၀၁၅	ပြည်သူ့အကျိုးပြုလုပ်ငန်း
၄	မေတ္တာအေးရိပ်ဖြူ(၂) ကလေးစောင့်ရှောက်ရေး	ခေါ်ဝန်/လေးဆန်	၀၀၀၄/၂၀၁၅	ပြည်သူ့အကျိုးပြုလုပ်ငန်း
၅	တောင်ပြာတန်းလူမှုဖွံ့ဖြိုးရေး	ခေါ်ဝန်/လေးဆန်	၀၀၀၅/၂၀၁၅	ပြည်သူ့အကျိုးပြုလုပ်ငန်း
၆	ဆန်းရှိုင်း	ခေါ်ဝန်/လေးဆန်	၀၀၀၆/၂၀၁၅	ပြည်သူ့အကျိုးပြုလုပ်ငန်း

၇	လူမှုအကျိုးပြုကွန်ယက်	ခေါ်ဝန်/လေးဆန်	၀၀၀၇/၂၀၁၅	ပြည်သူ့အကျိုးပြုလုပ်ငန်း
၈	မုခွယ်ဘက်စုံဖွံ့ဖြိုးရေး	ခေါ်ဝန်/လေးဆန်	၀၀၀၁/၂၀၁၆	ပြည်သူ့အကျိုးပြုလုပ်ငန်း
၉	Life of Zo Mi	ခေါ်ဝန်/လေးဆန်	၀၀၀၂/၂၀၁၆	ပြည်သူ့အကျိုးပြုလုပ်ငန်း
၁၀	ဇိုလူငယ်အသင်း	ခေါ်ဝန်/လေးဆန်	၀၀၀၃/၂၀၁၆	ပြည်သူ့အကျိုးပြုလုပ်ငန်း
၁၁	တွန်းဇံလူငယ်အသင်းချုပ်	ခေါ်ဝန်/လေးဆန်	၀၀၁၂/၂၀၁၇	ပြည်သူ့အကျိုးပြုလုပ်ငန်း
၁၂	တွန်းဇံစာပေနှင့်ယဉ်ကျေးမှုအသင်း	ခေါ်ဝန်/လေးဆန်	၀၀၂/၂၀၁၇	ပြည်သူ့အကျိုးပြုလုပ်ငန်း
မြို့နယ်ချုပ်				

**အားကစားနှင့် ဖျော်ဖြေရေးလုပ်ငန်းများ**

၄၄။ တွန်းဇံမြို့နယ်ရှိ အားကစားနှင့် ဖျော်ဖြေရေးလုပ်ငန်းများ ဆိုင်ရာ အချက်အလက်များမှာ အောက်ပါအတိုင်းဖြစ်ပါသည်-

စဉ်	မြို့နယ်/ မြို့	အားကစားကွင်း						ဖျော်ဖြေရေး		
		ဘောလုံး	တော်လီ	ဘော	ဘတ်စကက်	ပန်းခွက်	ဂေါက်	အခြား	ရုပ်ရှင်ရုံ	ဇွဲ
၁	တွန်းဇံမြို့	၂	၁	မရှိပါ	၁	မရှိပါ	မရှိပါ	မရှိပါ	မရှိပါ	မရှိပါ
၂	ကျိခါးမြို့	၁	၁	မရှိပါ	မရှိပါ	မရှိပါ	မရှိပါ	မရှိပါ	မရှိပါ	မရှိပါ
မြို့နယ်ချုပ်		၃	၂	မရှိပါ	၁	မရှိပါ	မရှိပါ	မရှိပါ	မရှိပါ	မရှိပါ

**အခန်း(၈)**

**ဘာသာရေးဆိုင်ရာအချက်အလက်များ**

**ဗုဒ္ဓဘာသာဆိုင်ရာ အဆောက်အဦများနှင့် သာသနာဝင်ပုဂ္ဂိုလ်များ**

၄၅။ တွန်းဇံမြို့နယ်ရှိ ဗုဒ္ဓဘာသာဆိုင်ရာအဆောက်အဦများနှင့် သာသနာဝင်ပုဂ္ဂိုလ်များဆိုင်ရာ အချက်အလက်များအား အောက်ပါ အတိုင်း ဖော်ပြအပ်ပါသည်-

(က) သာသနိကအဆောက်အဦများ

စဉ်	မြို့နယ်/မြို့	ဘုရား	စေတီ	ပုထိုး	ဘုန်းကြီးကျောင်း	သီလရှင်ကျောင်း	ဓမ္မာရုံ
၁	တွန်းဇံမြို့နယ်	၃	၄	မရှိပါ	၆	မရှိပါ	မရှိပါ
၂	ကျိခါးမြို့	မရှိပါ	၁	မရှိပါ	၁	မရှိပါ	မရှိပါ
မြို့နယ်ချုပ်		၃	၅	မရှိပါ	၇	မရှိပါ	မရှိပါ

(ခ) ရဟန်းသံဃာနှင့်သီလရှင်များ

စဉ်	မြို့နယ်/မြို့	ရဟန်း	သာမဏေ	သီလရှင်
၁	တွန်းဇံမြို့နယ်	၆-ပါး	၁၀	မရှိပါ
၂	ကျိခါးမြို့	၁-ပါး	မရှိပါ	မရှိပါ
မြို့နယ်ချုပ်		၇-ပါး	၁၀	မရှိပါ

(ဂ) ထင်ရှားသည့်ဘုရား၊စေတီနှင့်ပုထိုးများ

စဉ်	မြို့နယ်/မြို့	ဘုရား၊စေတီ၊ပုထိုးအမည်	တည်နေရာ
၁	တွန်းဇံမြို့နယ်	ကမ္ဘာငြိမ်းချမ်းရေးစေတီ	ခေါင်ဂုန်း/လေးဆန်ရပ်ကွက်၊တွန်းဇံမြို့နယ်
၂		ပြည်လုံးခြမ်းချမ်းသာစေတီ	ဟန်ကင်ကျေးရွာ၊တွန်းဇံမြို့နယ်
၃		ကိုနဝင်းစေတီ	ရဲကုန်း၊ခေါင်ဂုန်း/လေးဆန်ရပ်ကွက်၊တွန်းဇံမြို့
၄	ကျိခါးမြို့	ဇိနမာန်အောင်စေတီ	အမှတ်(၂)ရပ်ကွက်၊ကျိခါးမြို့
၅	တွန်းဇံမြို့နယ်	အောင်သိဒ္ဓိဆုတောင်းပြည့်စေတီ	စိန်းတူမ်းကျေးရွာ၊ တွန်းဇံမြို့နယ်
မြို့နယ်ချုပ်		၅	

(ဃ) ထင်ရှားသည့်ဘုန်းတော်ကြီးကျောင်းများ

စဉ်	မြို့နယ်/မြို့	ဘုန်းကြီးကျောင်းအမည်	ဆရာတော်ဘွဲ့ အမည်	တည်နေရာ
၁	တွန်းဇံမြို့နယ်	ဗဟိုသာသနာပြုကျောင်း	မဟာသဒ္ဓမ္မဇောတိကဓဇဘဒ္ဒန္တကုသလ	တွန်းဇံမြို့
၂	ကျိခါးမြို့	မရှိပါ	မရှိပါ	မရှိပါ

မြို့နယ်ချုပ်	မရှိပါ	မရှိပါ	မရှိပါ
---------------	--------	--------	--------

**အခြားဘာသာရေးအဆောက်အဦများ**

၄၆။ တွန်းဇံမြို့နယ်ရှိ အခြားဘာသာရေးအဆောက်အဦများနှင့်ဆိုင်သော အချက်အလက်များအား အောက်ပါအတိုင်း ဖော်ပြအပ်ပါသည်-

စဉ်	မြို့နယ်/မြို့	ခရစ်ယာန်		အစ္စလာမ်		ဟိန္ဒူ ဘုရားကျောင်း		တရုတ် ဘုရားကျောင်း	
		မြို့	ကျေးလက်	မြို့	ကျေးလက်	မြို့	ကျေးလက်	မြို့	ကျေးလက်
၁	တွန်းဇံမြို့နယ်	၁၄	၂၃၅	မရှိပါ	မရှိပါ	မရှိပါ	မရှိပါ	မရှိပါ	မရှိပါ
၂	ကျိခါးမြို့	၁၃	မရှိပါ	မရှိပါ	မရှိပါ	မရှိပါ	မရှိပါ	မရှိပါ	မရှိပါ
	မြို့နယ်ချုပ်	၂၇	၂၃၅	မရှိပါ	မရှိပါ	မရှိပါ	မရှိပါ	မရှိပါ	မရှိပါ

**သမိုင်းဝင် ထင်ရှားသောအဆောက်အဦနှင့် နေရာများ**

၄၇။ တွန်းဇံမြို့နယ်ရှိ သမိုင်းဝင်ထင်ရှားသော အဆောက်အဦနှင့် နေရာများမှာ အောက်ပါအတိုင်းဖြစ်ပါသည်-

စဉ်	မြို့နယ်/မြို့	သမိုင်းဝင် အဆောက်အဦ	တည်နေရာ	ယဉ်ကျေးမှု ဇုန်အမည်	တည်နေရာ
၁	တွန်းဇံမြို့နယ်	မရှိပါ	မရှိပါ	မရှိပါ	မရှိပါ
၂	ကျိခါးမြို့	မရှိပါ	မရှိပါ	မရှိပါ	မရှိပါ
	မြို့နယ်ချုပ်	မရှိပါ	မရှိပါ	မရှိပါ	မရှိပါ

၅၃  
အခန်း(၉)

ဒေသဖွံ့ဖြိုးရေးဆိုင်ရာအချက်အလက်များ

ဒေသဖွံ့ဖြိုးရေးလုပ်ငန်းများ ဆောင်ရွက်နိုင်မှုအခြေအနေ

၄၈။ တွန်းခံမြို့နယ်၏ ဒေသဖွံ့ဖြိုးရေးလုပ်ငန်းများ ဆောင်ရွက်မှု အခြေအနေမှာ အောက်ပါအတိုင်းဖြစ်ပါသည်-

- (က) ကျေးလက်ဒေသဖွံ့ဖြိုးတိုးတက်ရေးဦးစီးဌာနမှ ဆောင်ရွက်သည့် လုပ်ငန်းများ
- (ခ) မြို့- ကျေးလက်၊ ကျေးရွာချင်းဆက်လမ်းများ

စဉ်	လမ်းအရေအတွက်	အရှည် (မိုင်-ဖာလုံ)	အမျိုးအစား									
			ကတ္တရာ		ကျောက်ချော		မြေသား		ဂပ်		ကွန်ကရစ်	
			အရေအတွက်	မိုင်/ဖာလုံ	အရေအတွက်	မိုင်/ဖာလုံ	အရေအတွက်	မိုင်/ဖာလုံ	အရေအတွက်	မိုင်/ဖာလုံ	အရေအတွက်	မိုင်/ဖာလုံ
မြို့နယ်ချုပ်	၁	(၃/၀)	မရှိပါ	မရှိပါ	မရှိပါ	မရှိပါ	၁	(၃/၀)	မရှိပါ	မရှိပါ	မရှိပါ	မရှိပါ

(၂) တံတားများ

စဉ်	တံတားအမည်	အရှည် (ပေ)	အမျိုးအစား	ဆောက်လုပ်မှုပုံစံ	
				အသစ်	ပြင်ထိန်း
၁	မရှိပါ	မရှိပါ	မရှိပါ	မရှိပါ	မရှိပါ
	မြို့နယ်ချုပ်	မရှိပါ	မရှိပါ	မရှိပါ	မရှိပါ

(၃) သောက်သုံးရေရရှိရေးလုပ်ငန်း

စဉ်	လုပ်ငန်းတည် နေရာ	အမျိုးအစားနှင့်အတိုင်းအတာ					အကျိုး ပြုအိမ် ခြေ
		ရေ ကန်	ရေ တွင်း	အဝီစိ တွင်း	လျှိုဝိတ်/ စိမ့်စမ်း	မြစ်ရေ တင်	
၁	ပန်မ္မာလ်ကျေးရွာ	မရှိပါ	မရှိပါ	မရှိပါ	စိမ့်စမ်း	မရှိပါ	၃၇
၂	နတ်ဇန်(ဟ)	မရှိပါ	မရှိပါ	မရှိပါ	စိမ့်စမ်း	မရှိပါ	၂၈
မြို့နယ်ချုပ်		မရှိပါ	မရှိပါ	မရှိပါ	မရှိပါ	မရှိပါ	၆၅

(၄) လျှပ်စစ်မီးလင်းရေးလုပ်ငန်း

စဉ်	လုပ်ငန်း တည်နေရာ	ဆောင်ရွက်သည့်နည်းလမ်း						အကျိုး ပြုအိမ် ခြေ
		မဟာ ဓါတ် အား	မီး စက်	နေရောင် ခြည်	လေ	ရေ အား	ဇီဝ	
၁	စိန်းပျဲလ်	မရှိပါ	မရှိပါ	ဆိုလာမီး	မရှိပါ	မရှိပါ	မရှိပါ	၃၈
၂	ဟိန်ဇန်	မရှိပါ	မရှိပါ	ဆိုလာမီး	မရှိပါ	မရှိပါ	မရှိပါ	၆၉
၃	ဆိုင်ပီးမွာလ်	မရှိပါ	မရှိပါ	ဆိုလာမီး	မရှိပါ	မရှိပါ	မရှိပါ	၁၅
၄	လွှောင်အဲလ်	မရှိပါ	မရှိပါ	ဆိုလာမီး	မရှိပါ	မရှိပါ	မရှိပါ	၁၇
၅	ခွမ်နွဲ	မရှိပါ	မရှိပါ	ဆိုလာမီး	မရှိပါ	မရှိပါ	မရှိပါ	၁၆၂
၆	သန်နွမ်းဇန်	မရှိပါ	မရှိပါ	ဆိုလာမီး	မရှိပါ	မရှိပါ	မရှိပါ	၅၀
၇	ဆဲလ်ဘုံ	မရှိပါ	မရှိပါ	ဆိုလာမီး	မရှိပါ	မရှိပါ	မရှိပါ	၈၉
၈	လိန်ထုတ်	မရှိပါ	မရှိပါ	ဆိုလာမီး	မရှိပါ	မရှိပါ	မရှိပါ	၂၆
၉	မာအို	မရှိပါ	မရှိပါ	ဆိုလာမီး	မရှိပါ	မရှိပါ	မရှိပါ	၆၀
၁၀	ကန်ဆောက်	မရှိပါ	မရှိပါ	ဆိုလာမီး	မရှိပါ	မရှိပါ	မရှိပါ	၆၅
၁၁	ခေါဒမ်	မရှိပါ	မရှိပါ	ဆိုလာမီး	မရှိပါ	မရှိပါ	မရှိပါ	၅၃
၁၂	ခိန်းလမ်း	မရှိပါ	မရှိပါ	ဆိုလာမီး	မရှိပါ	မရှိပါ	မရှိပါ	၃၀
၁၃	မွာလ်ပီး	မရှိပါ	မရှိပါ	ဆိုလာမီး	မရှိပါ	မရှိပါ	မရှိပါ	၁၄၃
မြို့နယ်ချုပ်		မရှိပါ	မရှိပါ	ဆိုလာမီး	မရှိပါ	မရှိပါ	မရှိပါ	၈၁၇

(၅) မြစိမ်းရောင်ကျေးရွာစီမံကိန်းလုပ်ငန်း

စဉ်	ကျေးရွာအမည်	အိမ်ခြေ	အိမ်ထောင်စု	ခွင့်ပြုငွေ ကျပ်(သိန်း)
၁	ကြာအိုလင်	၉၀	၉၀	၃၀၀.၀၀
၂	နတ်ဇော်(သ)+ဖွန်တောင်+ ဗျာလ်ကျင်း	၈၉	၈၉	၃၀၀.၀၀
၃	ဒါရ်ခိုင်း(သ)+ဘပီး	၁၀၃	၁၀၃	၃၀၀.၀၀
၄	ဟိန်ဇော်	၈၂	၈၂	၃၀၀.၀
မြို့နယ်ချုပ်		၃၆၄	၃၆၄	၁၂၀၀.၀၀

(၆) ကျေးလက်အိမ်ယာဖွံ့ဖြိုးရေးလုပ်ငန်း

စဉ်	ကျေးရွာအမည်	ခွင့်ပြု အိမ်ခြေ	ပြီးစီးအိမ်ခြေ	ကုန်ကျငွေ ကျပ်(သိန်း)
၁	ဆိုင်ပီးမွာလ်	၁	၁	မရှိပါ
၂	တီးမန်	၁	၁	၃၅.၀၀
၃	ဗိုင်ဗက်	၁	၁	၃၅.၀၀
၄	လိန်ထုတ်	၁	၁	၃၅.၀၀
၅	တီးခွီ	၁	၁	၃၅.၀၀
၆	ဟိုင်ကျင်း	၁	၁	၃၅.၀၀
၇	ဘပီး	၁	၁	၃၅.၀၀

၈	တုန်ကျင်း	၁	၁	၃၅.၀၀
၉	ဒါရ်ခိုင်း(ဟ)	၁	၁	၃၅.၀၀
၁၀	ကြာအိုလင်	၁	၁	၃၅.၀၀
၁၁	မွာလ်ပီး	၁	၁	၃၅.၀၀
၁၁	မွာလ်ပီး	၁	၁	၃၅.၀၀
၁၂	ပိုင်တူ	၁	၁	၃၅.၀၀
၁၃	တုန်းတွေင်	၁	၁	၃၅.၀၀

စဉ်	ကျေးရွာအမည်	ခွင့်ပြု အိမ်ခြေ	ပြီးစီးအိ မ်ခြေ	ကုန်ကျငွေ ကျပ်(သိန်း)
၁၄	ဆဲနမ်	၁	၁	၃၅.၀၀
၁၅	ခိန်းလမ်း	၁	၁	၃၅.၀၀
၁၆	ဘွောင်မွာလ်	၁	၁	၃၅.၀၀
၁၇	စိန်းပျဲလ်	၁	၁	၃၅.၀၀
၁၈	ဟောလ်ကွမ်	၁	၁	၃၅.၀၀
၁၉	ဟိန်ဇန်	၁	၁	၃၅.၀၀
၂၀	ဘွာလ်ကွောင်	၁	၁	၃၅.၀၀
၂၁	စိပက်	၁	၁	၃၅.၀၀
၂၂	မာအိုလွန်း	၁	၁	၃၅.၀၀
	<b>မြို့နယ်ချုပ်</b>	<b>၂၂</b>	<b>၇၇၀.၀၀</b>	

(၇) ကျေးလက်အိမ်သာလုပ်ငန်း

စဉ်	ကျေးရွာအမည်	ခွင့်ပြုလုံးရေ	ပြီးစီး လုံးရေ	ကုန်ကျငွေ ကျပ်(သိန်း)
၁	မရှိပါ	မရှိပါ	မရှိပါ	မရှိပါ
	<b>မြို့နယ်ချုပ်</b>	<b>မရှိပါ</b>	<b>မရှိပါ</b>	<b>မရှိပါ</b>

(ခ) အစိုးရနှင့်ပြည်သူ့ဆောင်ရွက်သည့် ဒေသဖွံ့ဖြိုးရေး လုပ်ငန်းများ

စဉ်	လုပ်ငန်း အမည်	အရွယ် အစား / အရှည်	ကုန်ကျငွေ			ငြိမ်းစီး ရက်
			အစိုးရ	ပြည်သူ	ပေါင်း	
၁	မရှိပါ	မရှိပါ	မရှိပါ	မရှိပါ	မရှိပါ	မရှိပါ
မြို့နယ် ချုပ်		မရှိပါ	မရှိပါ	မရှိပါ	မရှိပါ	မရှိပါ

၄၉။ မြို့ပြစီမံကိန်း (Town Plan)နှစ်(၃၀)အတွက် မြေအသုံးချမှု ဆိုင်ရာ လျာထားချက်

စဉ်	လျာထားမည့် မြေဧက	လျာထားမည့်မြေကွက်ပေါင်း	လျာထားမည့် နေရာ
၁	၅၀.၀၀	၂၀၀	ခင်မန်းသွားလမ်း

အခန်း(၁၀)

အထွေထွေ

အခြားတင်ပြလိုသောအချက်များ

၅၀။ ဖော်ပြရန် မရှိပါ။

နိဂုံး

၅၁။ တွန်းဇံမြို့နယ်၏ ဒေသဆိုင်ရာအချက်အလက်များကို ဌာနဆိုင်ရာ များမှ ပေးပို့သောအချက်အလက်များ၊ ဒေသဆိုင်ရာ အချက်အလက် စာစောင်များ၊ မှတ်တမ်းများအပေါ်တွင် အခြေခံလျက် အကျဉ်းချုံးပြုစု ထားခြင်းဖြစ်ပါသည်။ ဒေသဆိုင်ရာအချက်အလက်များအား မှတ်တမ်းတင် စုစည်းတင်ပြခြင်းအားဖြင့် တွန်းဇံမြို့နယ် တစ်ခုလုံး၏ အချက်အလက်နှင့် ဖွံ့ဖြိုးတိုးတက်မှုအခြေအနေများကို လေ့လာသိရှိနိုင်ပြီး မိမိတို့၏လုပ်ငန်း များကို အထောက်အကူပြုမည် ဖြစ်ပါကြောင်း တင်ပြအပ်ပါသည်။

၅၈

မြို့နယ်အုပ်ချုပ်ရေးမှူး  
မြို့နယ်အထွေထွေအုပ်ချုပ်ရေးဦးစီးဌာန  
တွန်းခံမြို့နယ်

ရက်စွဲ၊ ၂၀၂၀ပြည့်နှစ်၊ ဇန်နဝါရီလ( )ရက်

ချင်းပြည်နယ်

ဖလမ်းခရိုင်

မြို့နယ်အထွေထွေအုပ်ချုပ်ရေးဦးစီးဌာန

တွန်းဇံမြို့နယ်

ဒေသဆိုင်ရာအချက်အလက်များ

ရက်စွဲ၊ ၂၀၂၀ ပြည့်နှစ်၊ ဇန်နဝါရီလ ( ) ရက်